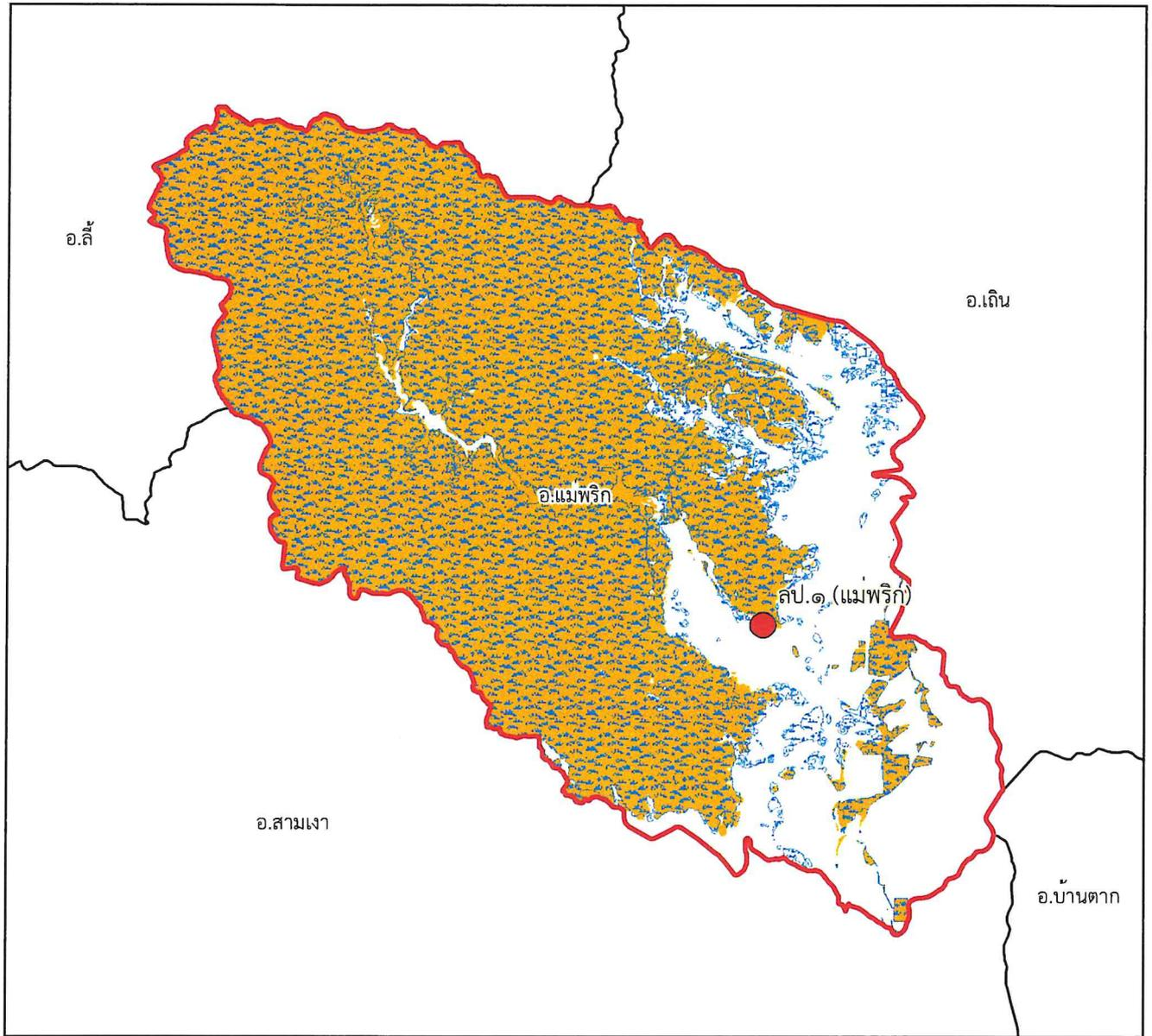




แผนที่พื้นที่รับผิดชอบหน่วยป้องกันรักษาป่า
ที่ ลป.๑ (แม่พริก)
สำนักจัดการทรัพยากรป่าไม้ที่ ๓ (ลำปาง)



๑:๒๔๘,๐๐๐

Datum : WGS๑๙๘๔

๐ ๑.๒๕๒.๕ ๕ ๗.๕ ๑๐ กิโลเมตร

พื้นที่ดูแลรับผิดชอบ : ๓๕๖,๖๐๐.๗๘ ไร่

พื้นที่ป่าสงวนแห่งชาติ : ๒๙๐,๒๙๔.๙๙ ไร่

พื้นที่ป่าคงสภาพ : ๒๙๒,๓๑๓.๔๓ ไร่

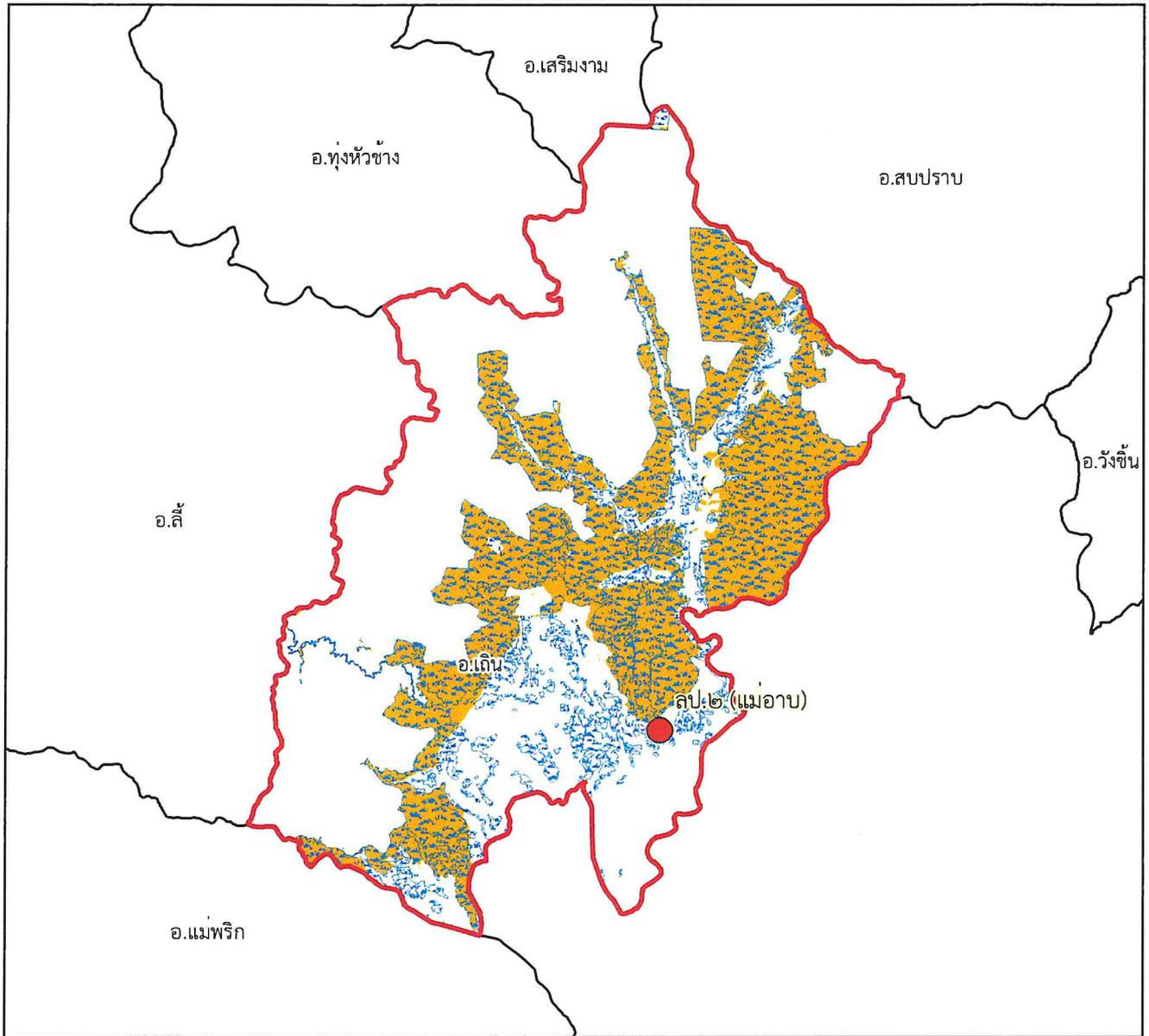
คำอธิบายสัญลักษณ์

-  พื้นที่ป่าสงวนแห่งชาติ
-  พื้นที่ป่าคงสภาพ ปี พ.ศ. ๒๕๖๕
-  ขอบเขตการปกครอง (อำเภอ)
-  ขอบเขตพื้นที่หน่วยป้องกันรักษาป่า
-  ที่ตั้งหน่วยป้องกันรักษาป่า
-  ที่ตั้งหน่วยป้องกันรักษาป่า (รับมอบกรมอุทยานฯ)
-  ที่ตั้งฐานป้องกันรักษาป่า (รับมอบกรมอุทยานฯ)





แผนที่พื้นที่รับผิดชอบหน่วยป้องกันรักษาป่า
ที่ ลป.๒ (แม่อาบ)
สำนักจัดการทรัพยากรป่าไม้ที่ ๓ (ลำปาง)



๑:๒๕๔,๐๐๐

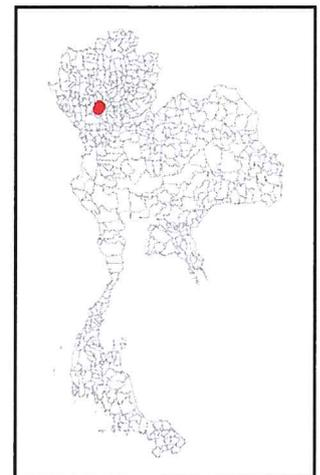
Datum : WGS๑๙๘๔

๐ ๑.๒๕๒.๕ ๕ ๗.๕ ๑๐
กิโลเมตร

พื้นที่ดูแลรับผิดชอบ : ๑๗๑,๓๓๖.๕๖ ไร่
พื้นที่ป่าสงวนแห่งชาติ : ๑๐๑,๖๕๕.๓๙ ไร่
พื้นที่ป่าคงสภาพ : ๑๐๙,๔๖๕.๐๓ ไร่

คำอธิบายสัญลักษณ์

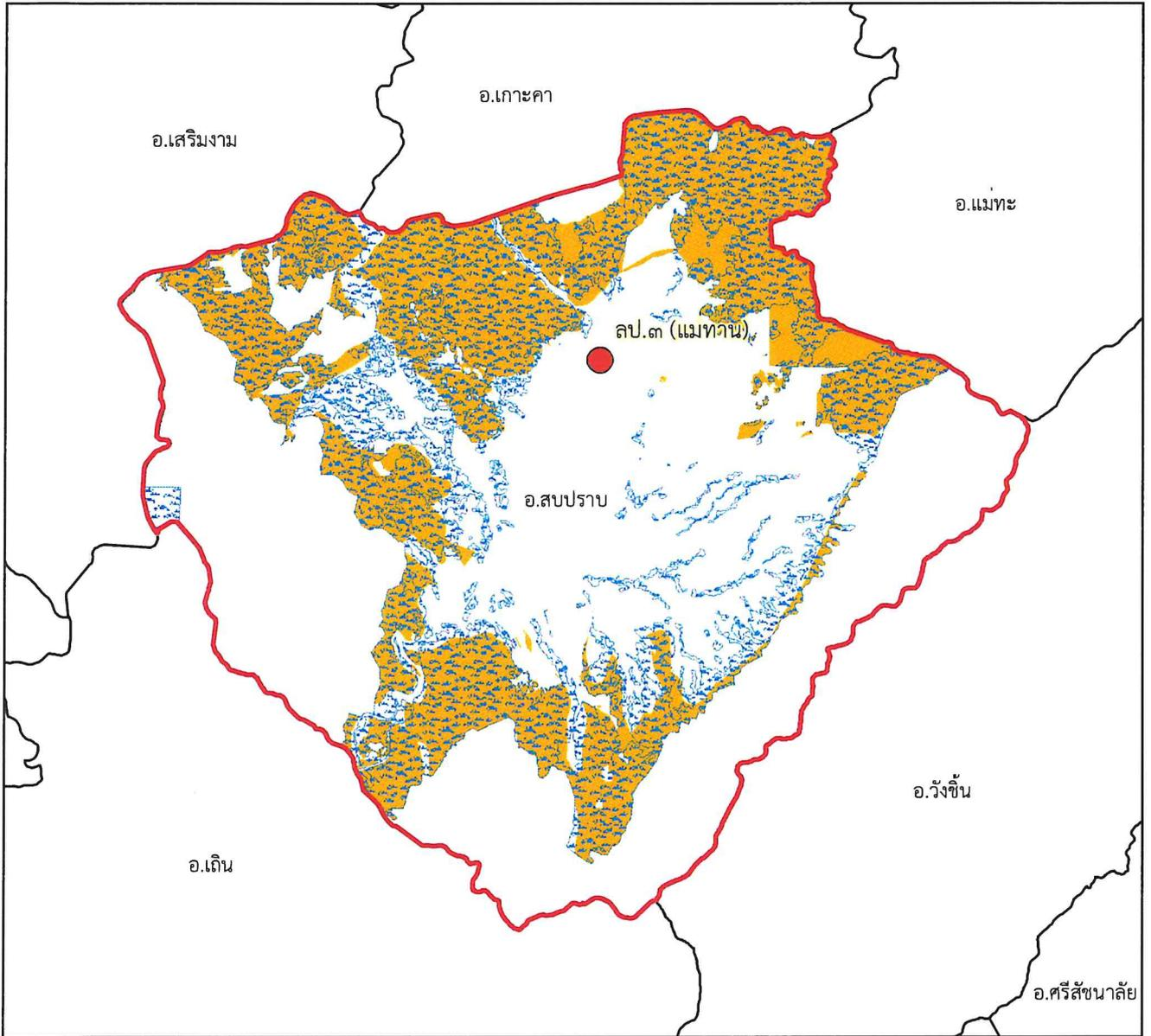
-  พื้นที่ป่าสงวนแห่งชาติ
-  พื้นที่ป่าคงสภาพ ปี พ.ศ. ๒๕๖๕
-  ขอบเขตการปกครอง (อำเภอ)
-  ขอบเขตพื้นที่หน่วยป้องกันรักษาป่า
-  ที่ตั้งหน่วยป้องกันรักษาป่า
-  ที่ตั้งหน่วยป้องกันรักษาป่า (รับมอบกรมอุทยานฯ)
-  ที่ตั้งฐานป้องกันรักษาป่า (รับมอบกรมอุทยานฯ)



[Handwritten signature]



แผนที่พื้นที่รับผิดชอบหน่วยป้องกันรักษาป่า
ที่ ลป.๓ (แม่ทวน)
สำนักจัดการทรัพยากรป่าไม้ที่ ๓ (ลำปาง)



๑:๒๐๐,๐๐๐

Datum : WGS๑๙๘๔

๐ ๑ ๒ ๔ ๖ ๘ กิโลเมตร

พื้นที่ดูแลรับผิดชอบ : ๑๘๔,๐๓๕.๘๕ ไร่

พื้นที่ป่าสงวนแห่งชาติ : ๙๙,๑๒๙ ไร่

พื้นที่ป่าคงสภาพ : ๑๐๖,๖๓๔.๖๒ ไร่

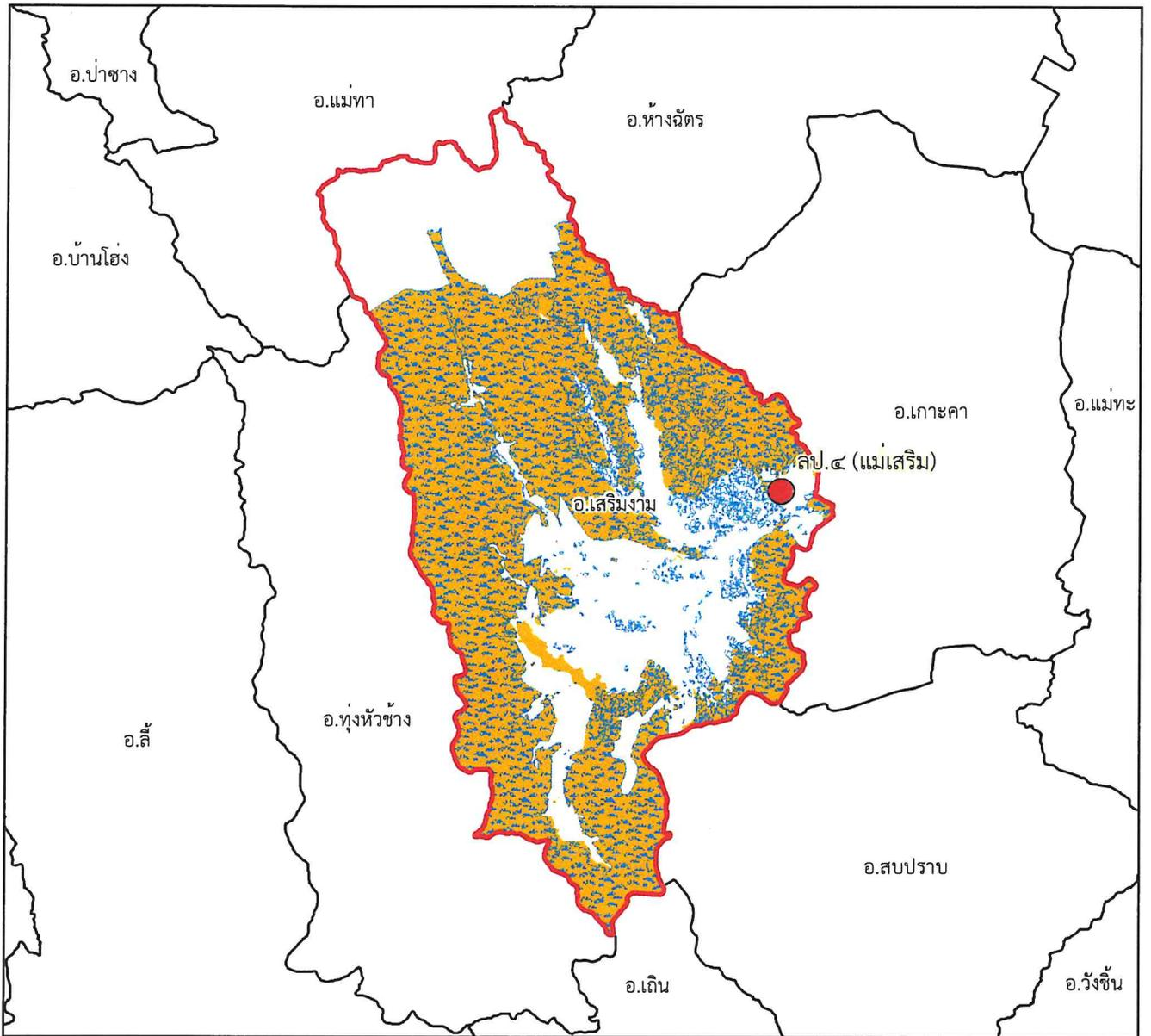
คำอธิบายสัญลักษณ์

-  พื้นที่ป่าสงวนแห่งชาติ
-  พื้นที่ป่าคงสภาพ ปี พ.ศ. ๒๕๖๕
-  ขอบเขตการปกครอง (อำเภอ)
-  ขอบเขตพื้นที่หน่วยป้องกันรักษาป่า
-  ที่ตั้งหน่วยป้องกันรักษาป่า
-  ที่ตั้งหน่วยป้องกันรักษาป่า (รับมอบกรมอุทยานฯ)
-  ที่ตั้งฐานป้องกันรักษาป่า (รับมอบกรมอุทยานฯ)





แผนที่พื้นที่รับผิดชอบหน่วยป้องกันรักษาป่า ที่ ลป.๔ (แม่เสริม) สำนักจัดการทรัพยากรป่าไม้ที่ ๓ (ลำปาง)



๑:๓๔๗,๐๐๐

Datum : WGS๑๙๘๔

๐ ๑.๗๕๓.๕ ๗ ๑๐.๕ ๑๔ กิโลเมตร

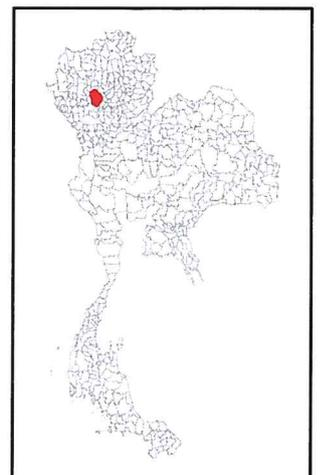
พื้นที่ดูแลรับผิดชอบ : ๓๔๖,๙๔๙.๗๑ ไร่

พื้นที่ป่าสงวนแห่งชาติ : ๒๘๐,๙๓๓.๔๔ ไร่

พื้นที่ป่าคงสภาพ : ๒๖๒,๕๐๐.๙๑ ไร่

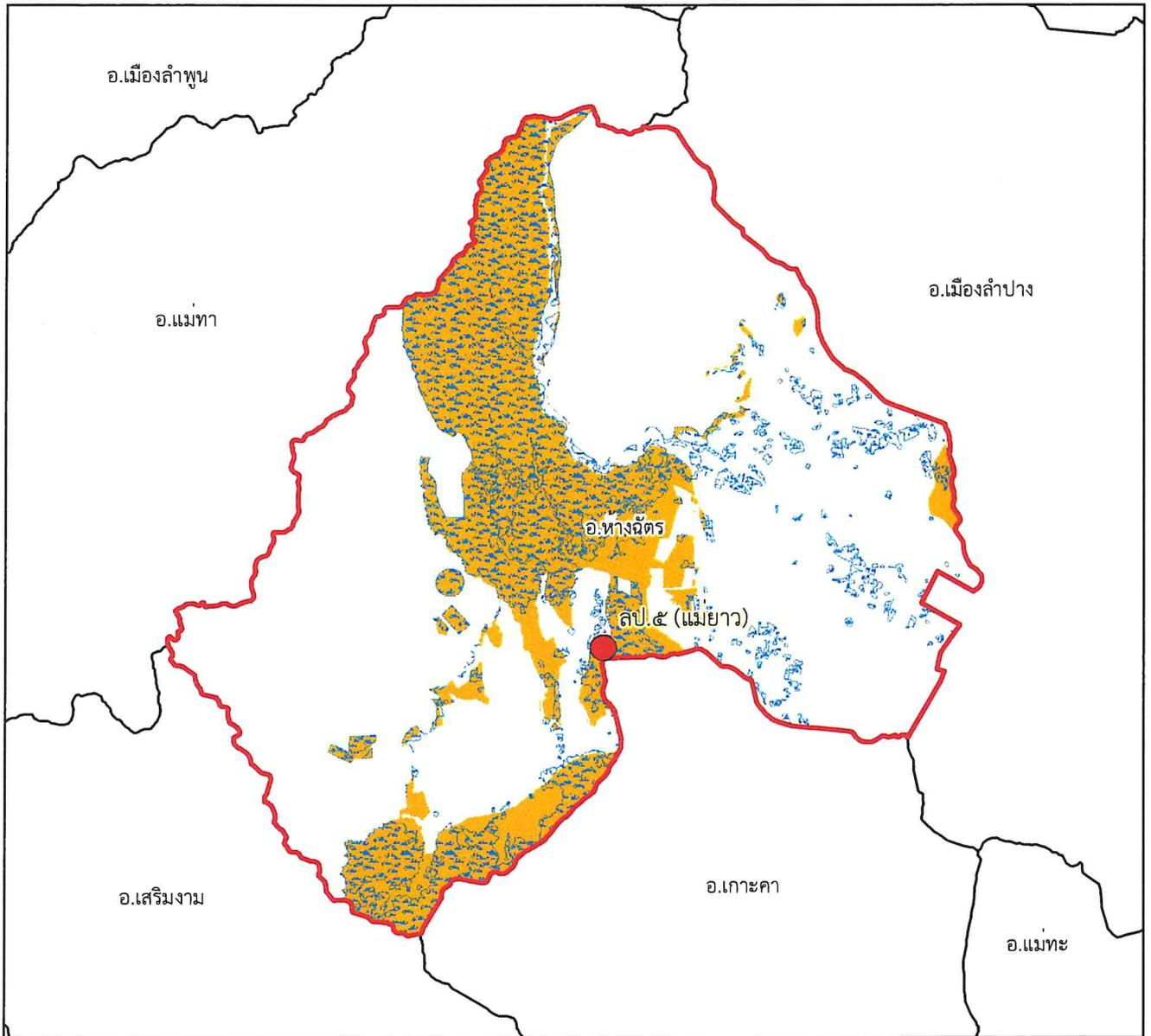
คำอธิบายสัญลักษณ์

-  พื้นที่ป่าสงวนแห่งชาติ
-  พื้นที่ป่าคงสภาพ ปี พ.ศ. ๒๕๖๕
-  ขอบเขตการปกครอง (อำเภอ)
-  ขอบเขตพื้นที่หน่วยป้องกันรักษาป่า
-  ที่ตั้งหน่วยป้องกันรักษาป่า
-  ที่ตั้งหน่วยป้องกันรักษาป่า (รับมอบกรมอุทยานฯ)
-  ที่ตั้งฐานป้องกันรักษาป่า (รับมอบกรมอุทยานฯ)





แผนที่พื้นที่รับผิดชอบหน่วยป้องกันรักษาป่า
ที่ ลป.๕ (แม่ยาว)
สำนักจัดการทรัพยากรป่าไม้ที่ ๓ (ลำปาง)



๑:๒๕๖,๐๐๐

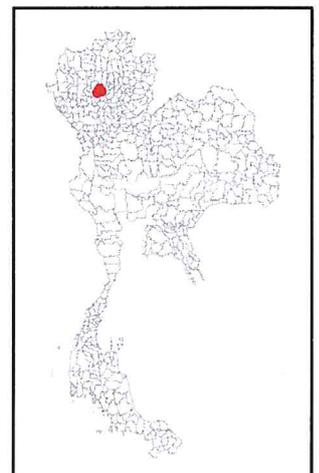
Datum : WGS๑๙๘๔

๐ ๑.๒๕๖.๕ ๕ ๗.๕ ๑๐ กิโลเมตร

พื้นที่ดูแลรับผิดชอบ : ๒๒๐,๔๘๙.๙๑ ไร่
พื้นที่ป่าสงวนแห่งชาติ : ๑๐๒,๓๙๕.๔๒ ไร่
พื้นที่ป่าคงสภาพ : ๘๘,๓๖๔.๖๖ ไร่

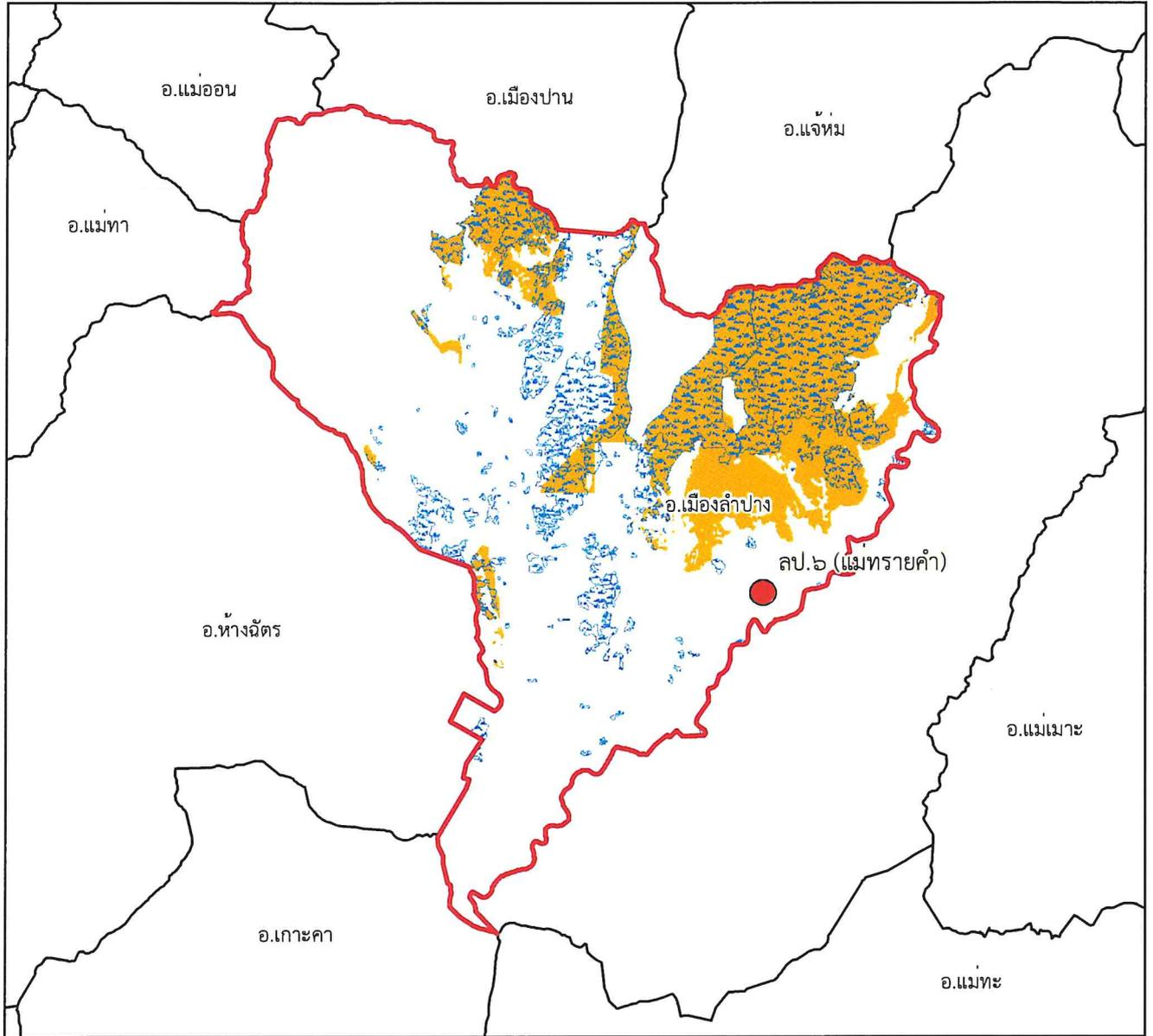
คำอธิบายสัญลักษณ์

-  พื้นที่ป่าสงวนแห่งชาติ
-  พื้นที่ป่าคงสภาพ ปี พ.ศ. ๒๕๖๕
-  ขอบเขตการปกครอง (อำเภอ)
-  ขอบเขตพื้นที่หน่วยป้องกันรักษาป่า
-  ที่ตั้งหน่วยป้องกันรักษาป่า
-  ที่ตั้งหน่วยป้องกันรักษาป่า (รับมอบกรมอุทยานฯ)
-  ที่ตั้งฐานป้องกันรักษาป่า (รับมอบกรมอุทยานฯ)





แผนที่พื้นที่รับผิดชอบหน่วยป้องกันรักษาป่า ที่ ลป.๖ (แม่ทรายคำ) สำนักจัดการทรัพยากรป่าไม้ที่ ๓ (ลำปาง)



๑:๒๘๗,๐๐๐

Datum : WGS๑๙๘๔

๐ ๑.๕ ๓ ๖ ๙ ๑๒ กิโลเมตร

พื้นที่ดูแลรับผิดชอบ : ๒๗๗,๑๓๕.๗๗ ไร่

พื้นที่ป่าสงวนแห่งชาติ : ๙๐,๑๑๓.๓๘ ไร่

พื้นที่ป่าคงสภาพ : ๗๗,๖๖๗.๕๖ ไร่

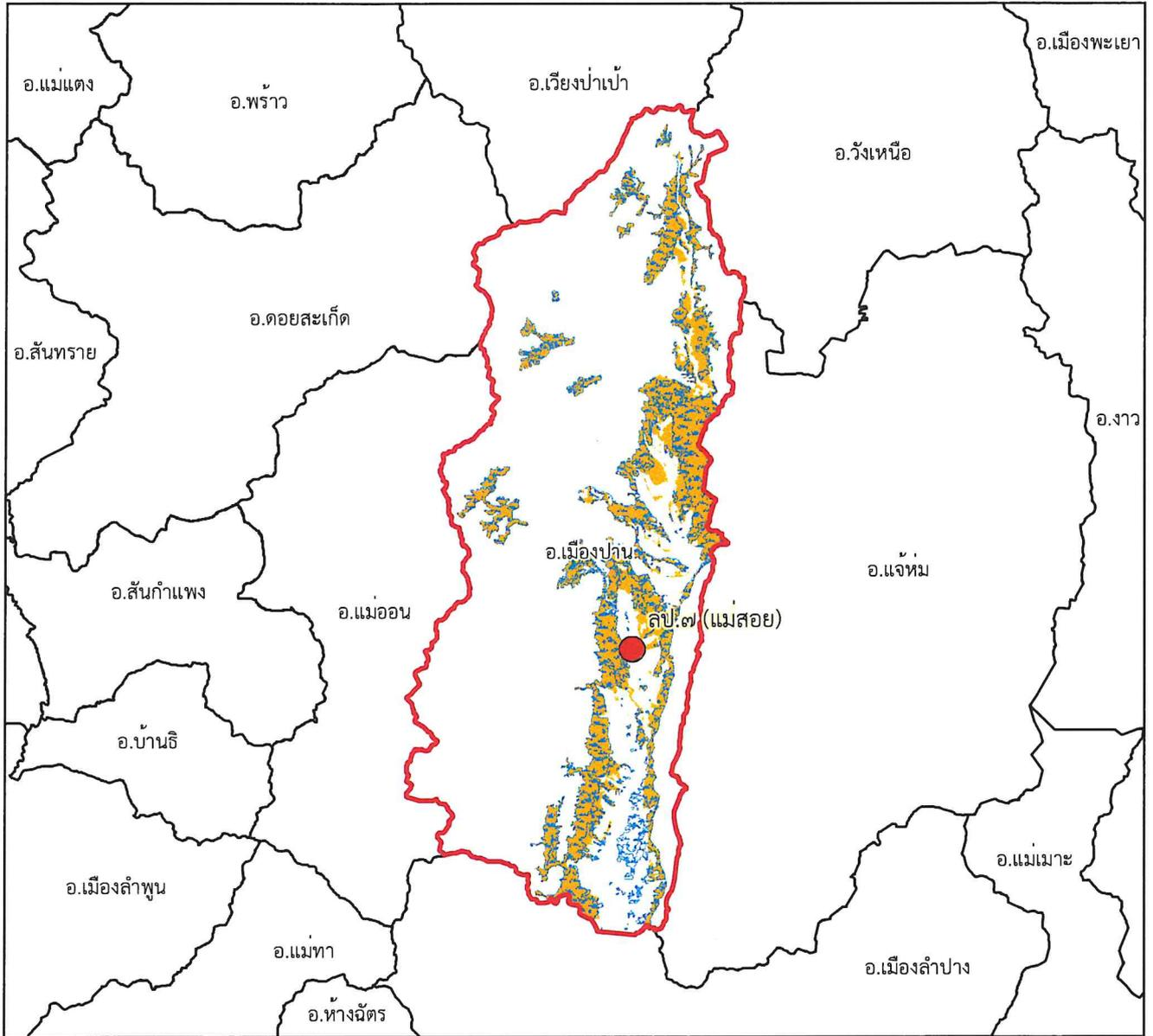
คำอธิบายสัญลักษณ์

- พื้นที่ป่าสงวนแห่งชาติ
- พื้นที่ป่าคงสภาพ ปี พ.ศ. ๒๕๖๕
- ขอบเขตการปกครอง (อำเภอ)
- ขอบเขตพื้นที่หน่วยป้องกันรักษาป่า
- ที่ตั้งหน่วยป้องกันรักษาป่า
- ที่ตั้งหน่วยป้องกันรักษาป่า (รับมอบกรมอุทยานฯ)
- ที่ตั้งฐานป้องกันรักษาป่า (รับมอบกรมอุทยานฯ)






แผนที่พื้นที่รับผิดชอบหน่วยป้องกันรักษาป่า ที่ ลป.๗ (แม่สอย) สำนักจัดการทรัพยากรป่าไม้ที่ ๓ (ลำปาง)



๑:๕๓๙,๐๐๐

Datum : WGS๑๙๘๔



พื้นที่ดูแลรับผิดชอบ : ๑๗๐,๔๔๕.๙๑ ไร่
พื้นที่ป่าสงวนแห่งชาติ : ๑๑๖,๑๔๗.๘๙ ไร่
พื้นที่ป่าคงสภาพ : ๙๐,๕๕๖.๐๖ ไร่

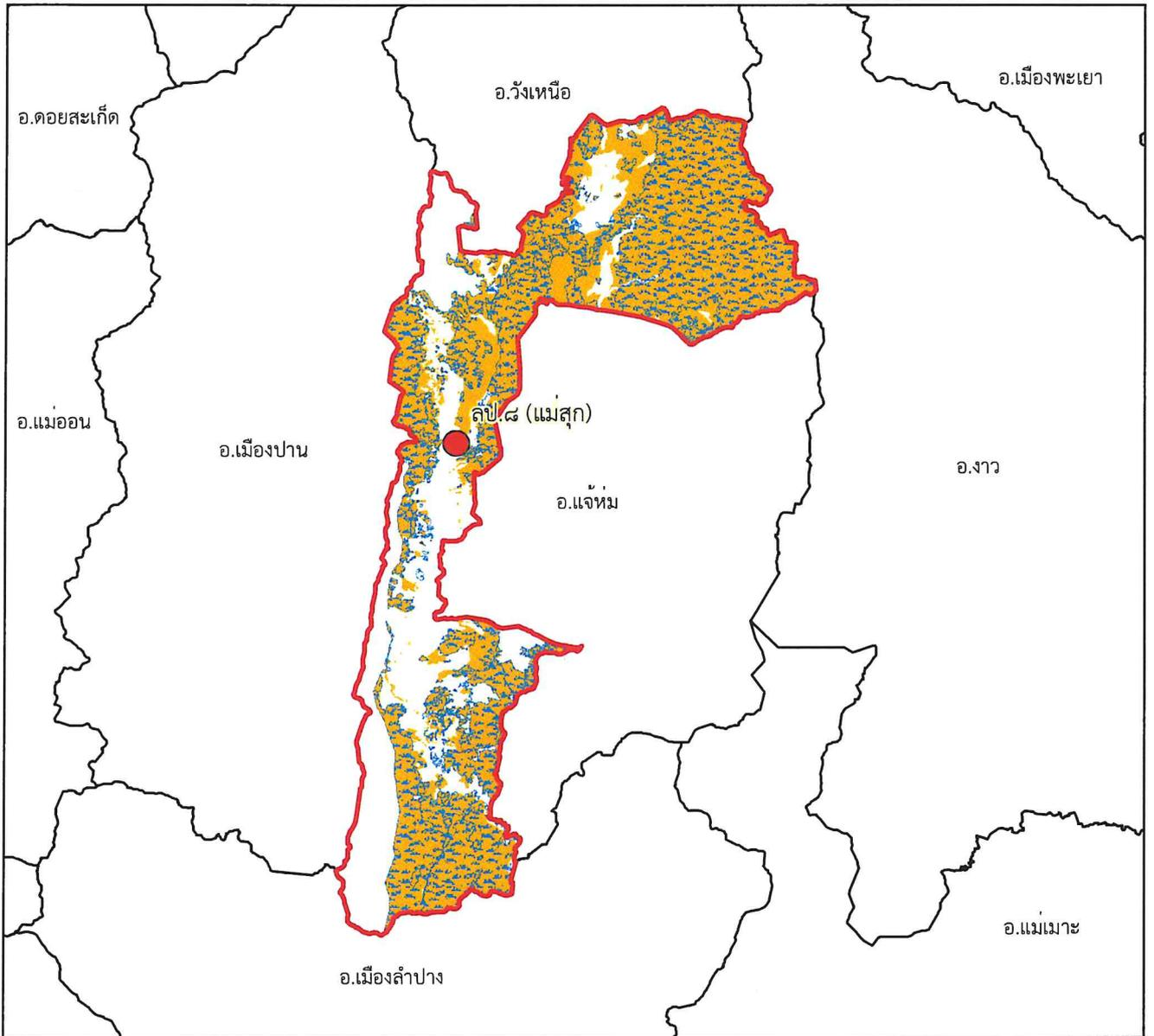
คำอธิบายสัญลักษณ์

-  พื้นที่ป่าสงวนแห่งชาติ
-  พื้นที่ป่าคงสภาพ ปี พ.ศ. ๒๕๖๕
-  ขอบเขตการปกครอง (อำเภอ)
-  ขอบเขตพื้นที่หน่วยป้องกันรักษาป่า
-  ที่ตั้งหน่วยป้องกันรักษาป่า
-  ที่ตั้งหน่วยป้องกันรักษาป่า (รับมอบกรมอุทยานฯ)
-  ที่ตั้งฐานป้องกันรักษาป่า (รับมอบกรมอุทยานฯ)





แผนที่พื้นที่รับผิดชอบหน่วยป้องกันรักษาป่า ที่ ลป.๘ (แม่สุก) สำนักจัดการทรัพยากรป่าไม้ที่ ๓ (ลำปาง)



๑:๓๙๕,๐๐๐

Datum : WGS๑๙๘๔

๐ ๒.๒๕๔.๕ ๕ ๑๓.๕ ๑๘ กิโลเมตร

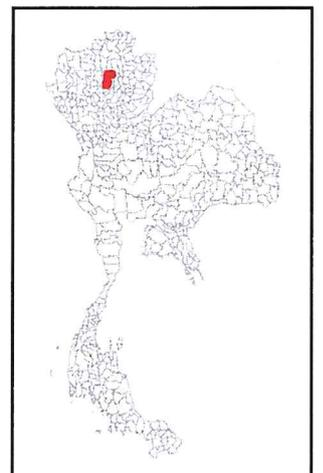
พื้นที่ดูแลรับผิดชอบ : ๒๗๗,๖๕๘.๗๙ ไร่

พื้นที่ป่าสงวนแห่งชาติ : ๒๓๕,๕๐๘.๙๔ ไร่

พื้นที่ป่าคงสภาพ : ๑๘๔,๖๔๘.๘๗ ไร่

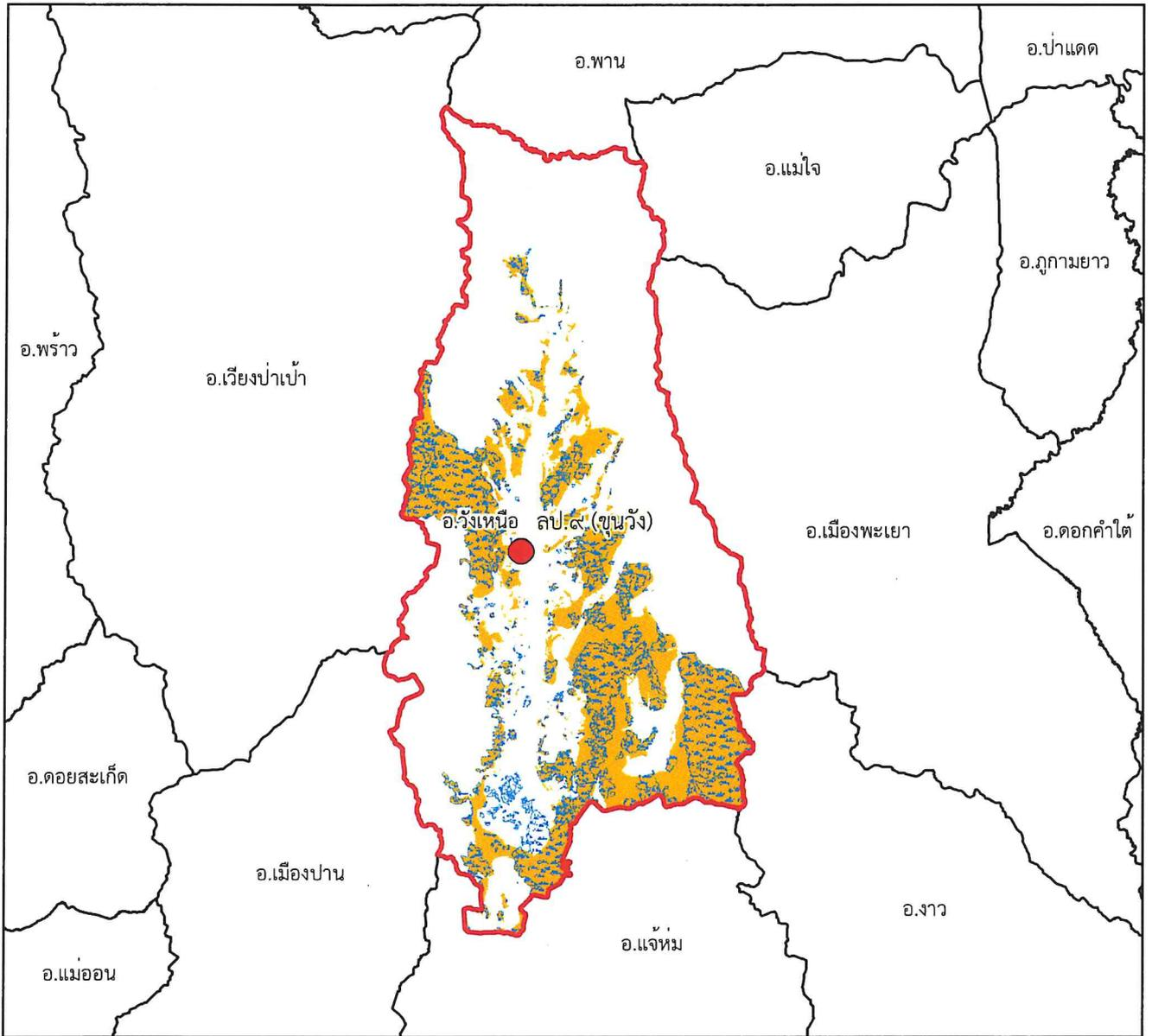
คำอธิบายสัญลักษณ์

-  พื้นที่ป่าสงวนแห่งชาติ
-  พื้นที่ป่าคงสภาพ ปี พ.ศ. ๒๕๖๕
-  ขอบเขตการปกครอง (อำเภอ)
-  ขอบเขตพื้นที่หน่วยป้องกันรักษาป่า
-  ที่ตั้งหน่วยป้องกันรักษาป่า
-  ที่ตั้งหน่วยป้องกันรักษาป่า (รับมอบกรมอุทยานฯ)
-  ที่ตั้งฐานป้องกันรักษาป่า (รับมอบกรมอุทยานฯ)





แผนที่พื้นที่รับผิดชอบหน่วยป้องกันรักษาป่า ที่ ลป.๙ (ขุนวัง) สำนักจัดการทรัพยากรป่าไม้ที่ ๓ (ลำปาง)



๑:๔๑๒,๐๐๐

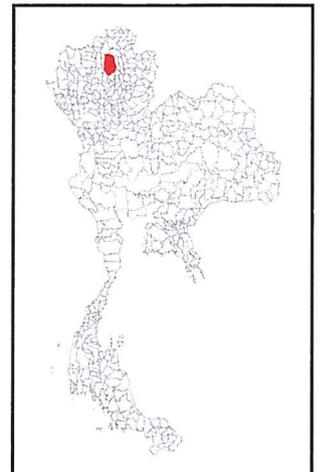
Datum : WGS๑๙๘๔

๐ ๒.๒๕๕.๕ ๔ ๑๓.๕ ๑๘ กิโลเมตร

พื้นที่ดูแลรับผิดชอบ : ๒๓๖,๖๘๓.๓๗ ไร่
พื้นที่ป่าสงวนแห่งชาติ : ๑๗๐,๑๕๑.๖ ไร่
พื้นที่ป่าคงสภาพ : ๙๙,๓๒๒.๕๖ ไร่

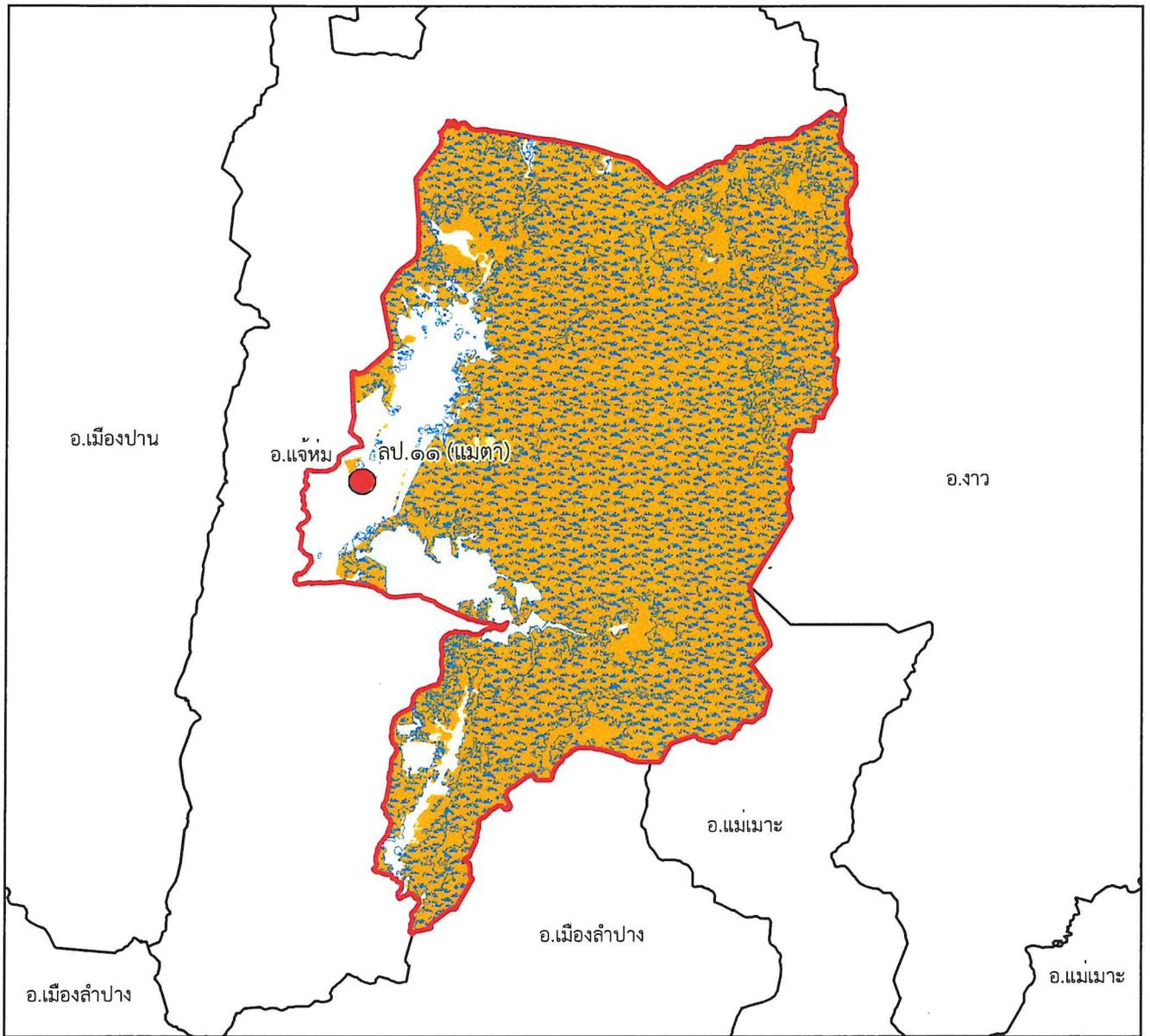
คำอธิบายสัญลักษณ์

-  พื้นที่ป่าสงวนแห่งชาติ
-  พื้นที่ป่าคงสภาพ ปี พ.ศ. ๒๕๖๕
-  ขอบเขตการปกครอง (อำเภอ)
-  ขอบเขตพื้นที่หน่วยป้องกันรักษาป่า
-  ที่ตั้งหน่วยป้องกันรักษาป่า
-  ที่ตั้งหน่วยป้องกันรักษาป่า (รับมอบกรมอุทยานฯ)
-  ที่ตั้งฐานป้องกันรักษาป่า (รับมอบกรมอุทยานฯ)





แผนที่พื้นที่รับผิดชอบหน่วยป้องกันรักษาป่า
ที่ ลป.๑๑ (แม่ตา)
สำนักจัดการทรัพยากรป่าไม้ที่ ๓ (ลำปาง)



๑:๒๗๓,๐๐๐

Datum : WGS๑๙๘๔

๐ ๑.๕ ๓ ๖ ๙ ๑๒ กิโลเมตร

พื้นที่ดูแลรับผิดชอบ : ๓๓๖,๓๗๑.๕๗ ไร่
พื้นที่ป่าสงวนแห่งชาติ : ๓๐๗,๓๗๔.๔๘ ไร่
พื้นที่ป่าคงสภาพ : ๒๖๙,๘๖๖.๗๔ ไร่

คำอธิบายสัญลักษณ์

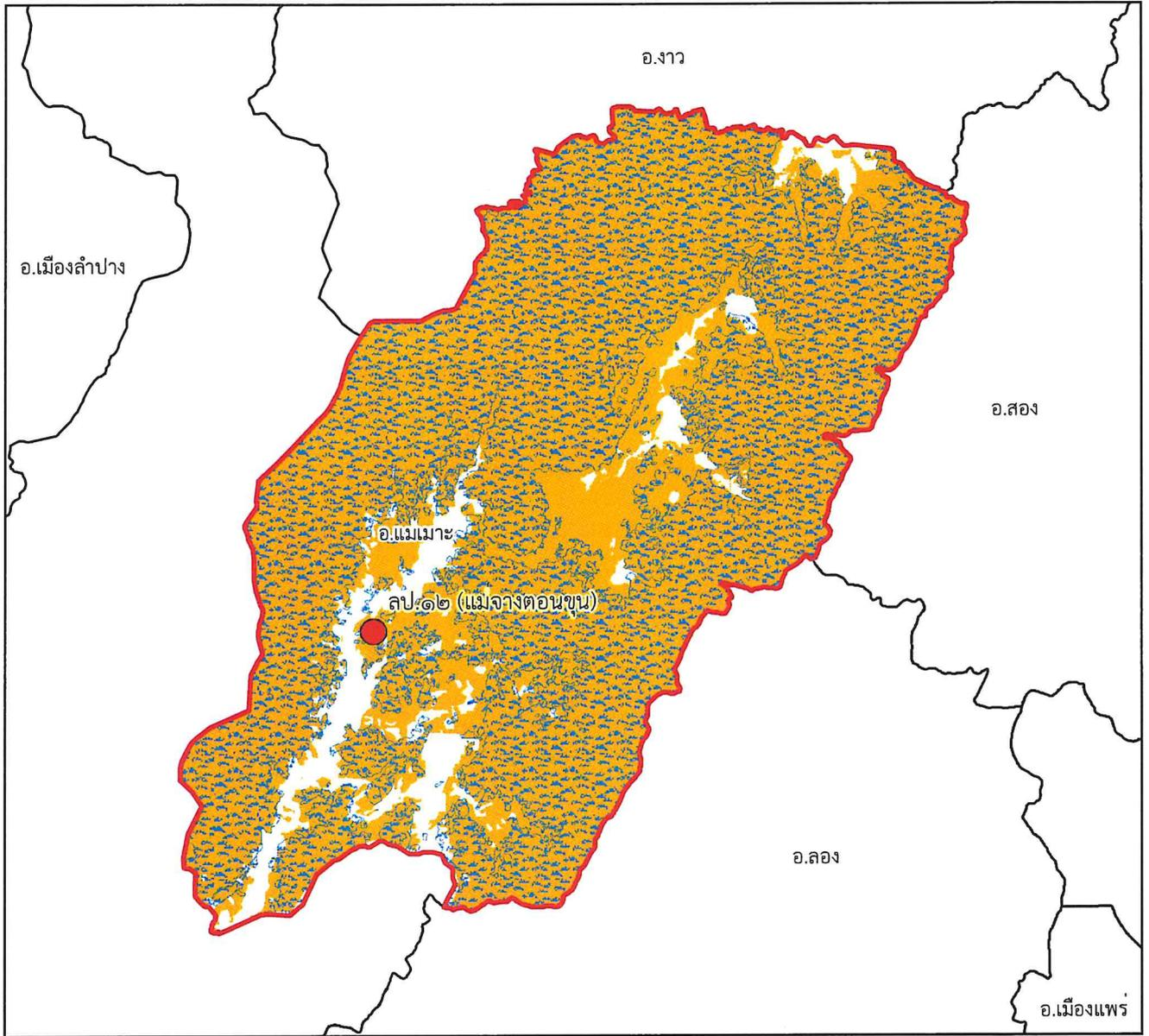
-  พื้นที่ป่าสงวนแห่งชาติ
-  พื้นที่ป่าคงสภาพ ปี พ.ศ. ๒๕๖๕
-  ขอบเขตการปกครอง (อำเภอ)
-  ขอบเขตพื้นที่หน่วยป้องกันรักษาป่า
-  ที่ตั้งหน่วยป้องกันรักษาป่า
-  ที่ตั้งหน่วยป้องกันรักษาป่า (รับมอบกรมอุทยานฯ)
-  ที่ตั้งฐานป้องกันรักษาป่า (รับมอบกรมอุทยานฯ)



Signature



แผนที่พื้นที่รับผิดชอบหน่วยป้องกันรักษาป่า ที่ ลป.๑๒ (แม่จางตอนขุน) สำนักจัดการทรัพยากรป่าไม้ที่ ๓ (ลำปาง)



๑:๒๓๒,๐๐๐

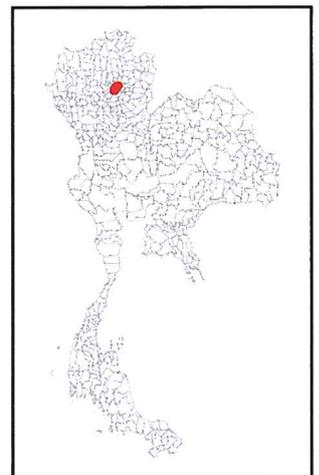
Datum : WGS๑๙๘๔

๐ ๑.๒๕๒.๕ ๕ ๗.๕ ๑๐ กิโลเมตร

พื้นที่ดูแลรับผิดชอบ : ๓๒๗,๔๙๕.๖๓ ไร่
พื้นที่ป่าสงวนแห่งชาติ : ๓๑๒,๐๑๔.๖๒ ไร่
พื้นที่ป่าคงสภาพ : ๒๖๑,๐๗๓.๔๙ ไร่

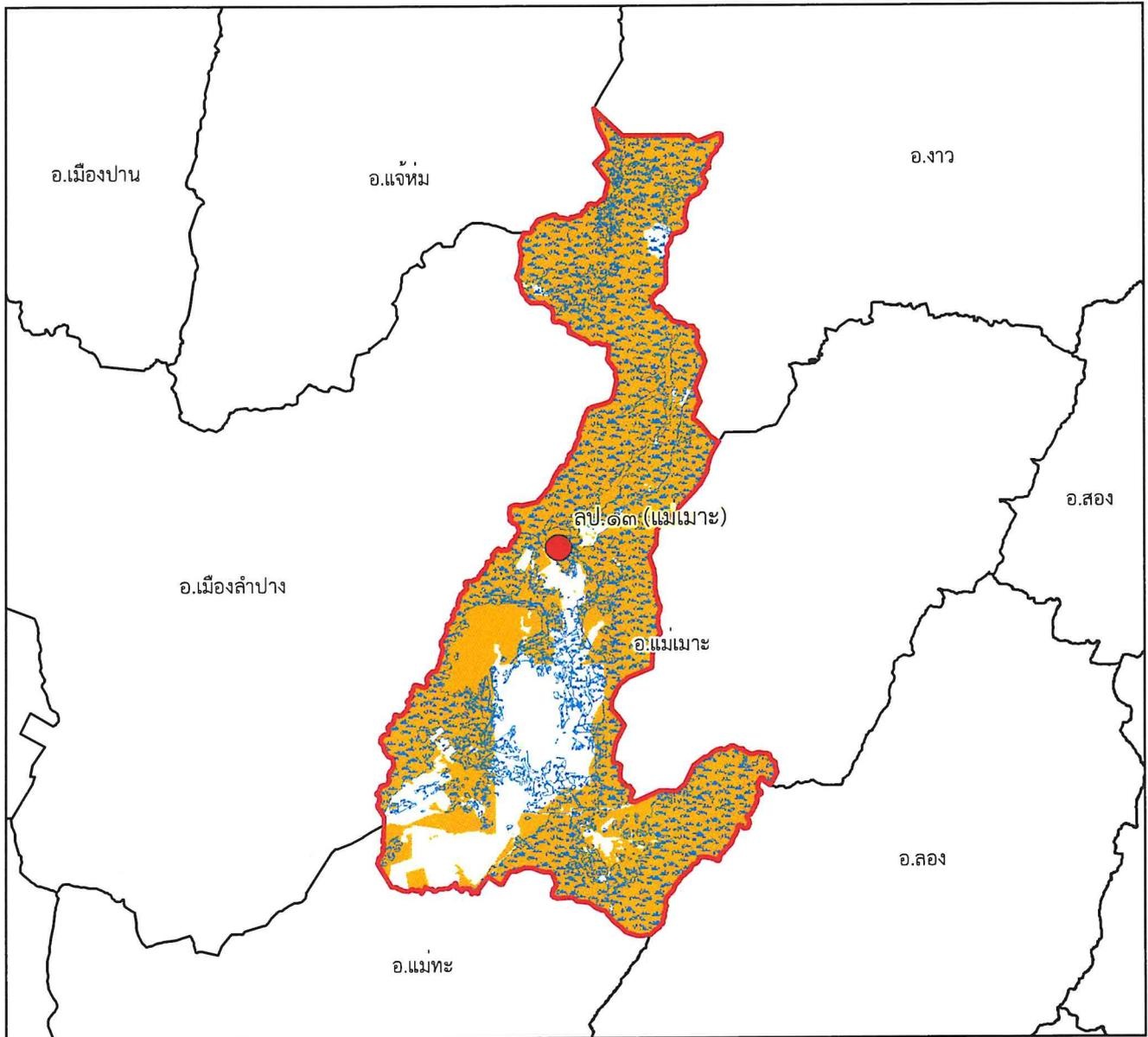
คำอธิบายสัญลักษณ์

-  พื้นที่ป่าสงวนแห่งชาติ
-  พื้นที่ป่าคงสภาพ ปี พ.ศ. ๒๕๖๕
-  ขอบเขตการปกครอง (อำเภอ)
-  ขอบเขตพื้นที่หน่วยป้องกันรักษาป่า
-  ที่ตั้งหน่วยป้องกันรักษาป่า
-  ที่ตั้งหน่วยป้องกันรักษาป่า (รับมอบกรมอุทยานฯ)
-  ที่ตั้งฐานป้องกันรักษาป่า (รับมอบกรมอุทยานฯ)





แผนที่พื้นที่รับผิดชอบหน่วยป้องกันรักษาป่า
ที่ ลป.๑๓ (แม่เมาะ)
สำนักจัดการทรัพยากรป่าไม้ที่ ๓ (ลำปาง)



๑:๓๘๕,๐๐๐

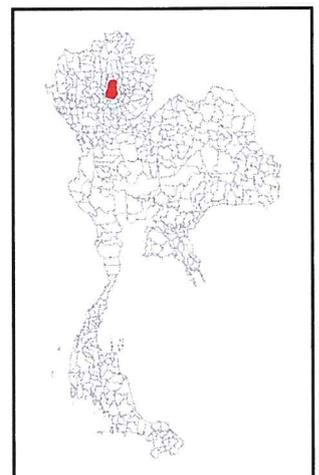
Datum : WGS๑๙๘๔

๐ ๒ ๔ ๘ ๑๖ กิโลเมตร

พื้นที่ดูแลรับผิดชอบ : ๓๔๘,๖๗๑.๕๔ ไร่
พื้นที่ป่าสงวนแห่งชาติ : ๒๙๐,๘๗๓.๖๑ ไร่
พื้นที่ป่าคงสภาพ : ๒๔๓,๙๒๑.๑๘ ไร่

คำอธิบายสัญลักษณ์

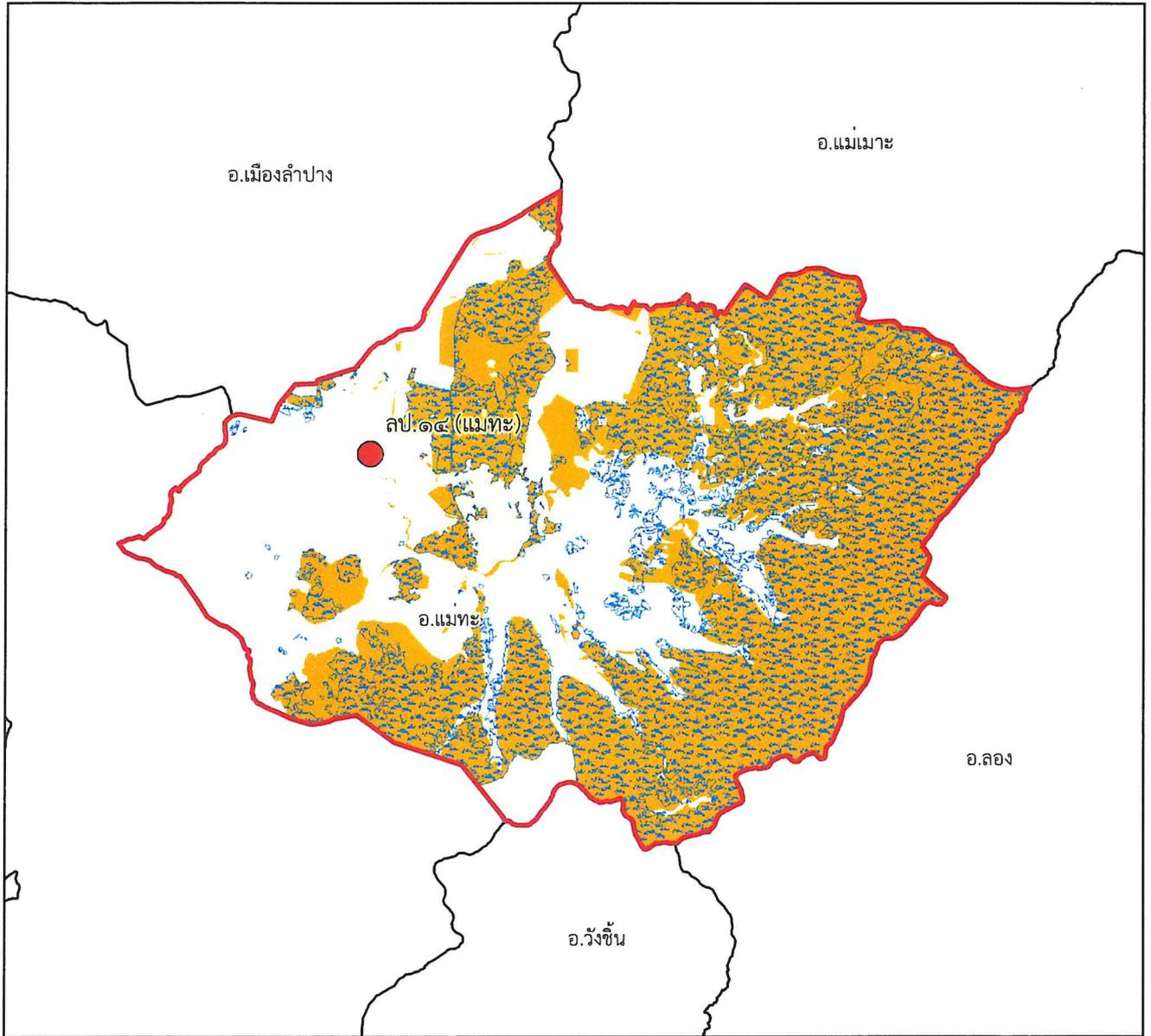
-  พื้นที่ป่าสงวนแห่งชาติ
-  พื้นที่ป่าคงสภาพ ปี พ.ศ. ๒๕๖๕
-  ขอบเขตการปกครอง (อำเภอ)
-  ขอบเขตพื้นที่หน่วยป้องกันรักษาป่า
-  ที่ตั้งหน่วยป้องกันรักษาป่า
-  ที่ตั้งหน่วยป้องกันรักษาป่า (รับมอบกรมอุทยานฯ)
-  ที่ตั้งฐานป้องกันรักษาป่า (รับมอบกรมอุทยานฯ)



Signature



แผนที่พื้นที่รับผิดชอบหน่วยป้องกันรักษาป่า
ที่ ลป.๑๔ (แม่ทะ)
สำนักจัดการทรัพยากรป่าไม้ที่ ๓ (ลำปาง)



๑:๒๑๙,๐๐๐

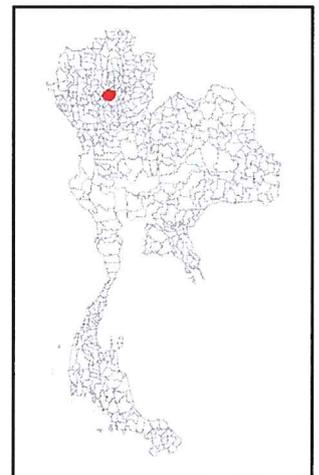
Datum : WGS๑๙๘๔

๐ ๑.๒๕๒.๕ ๕ ๗.๕ ๑๐ กิโลเมตร

พื้นที่ดูแลรับผิดชอบ : ๒๓๙,๒๐๘.๗๘ ไร่
พื้นที่ป่าสงวนแห่งชาติ : ๑๖๒,๒๕๙.๔๙ ไร่
พื้นที่ป่าคงสภาพ : ๑๓๗,๒๕๐.๓๓ ไร่

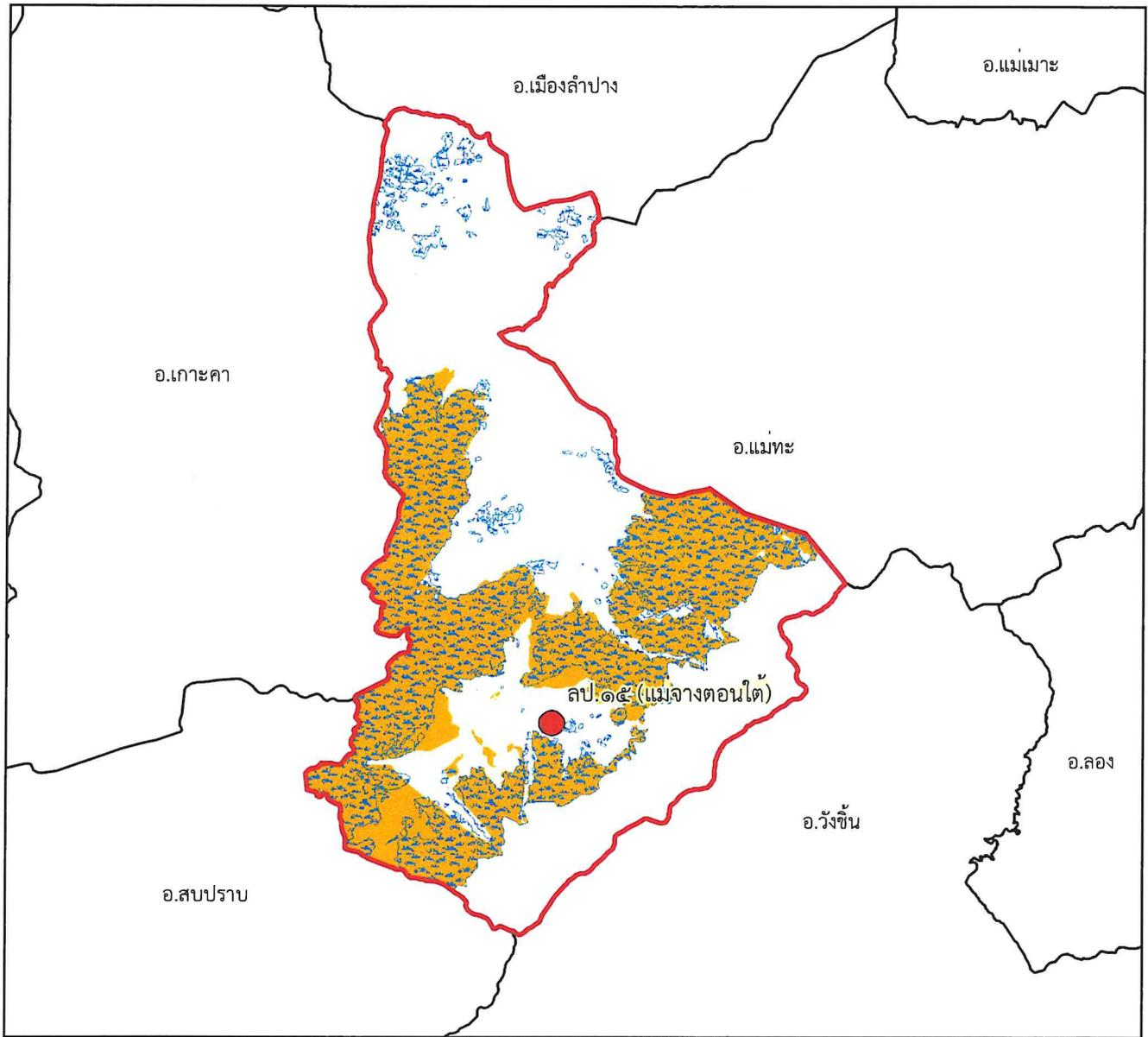
คำอธิบายสัญลักษณ์

-  พื้นที่ป่าสงวนแห่งชาติ
-  พื้นที่ป่าคงสภาพ ปี พ.ศ. ๒๕๖๕
-  ขอบเขตการปกครอง (อำเภอ)
-  ขอบเขตพื้นที่หน่วยป้องกันรักษาป่า
-  ที่ตั้งหน่วยป้องกันรักษาป่า
-  ที่ตั้งหน่วยป้องกันรักษาป่า (รับมอบกรมอุทยานฯ)
-  ที่ตั้งฐานป้องกันรักษาป่า (รับมอบกรมอุทยานฯ)





แผนที่พื้นที่รับผิดชอบหน่วยป้องกันรักษาป่า
ที่ ลป.๑๕ (แม่จางตอนใต้)
สำนักจัดการทรัพยากรป่าไม้ที่ ๓ (ลำปาง)



๑:๒๔๓,๐๐๐

Datum : WGS๑๙๘๔

๐ ๑.๒๕๒.๕ ๕ ๗.๕ ๑๐ กิโลเมตร

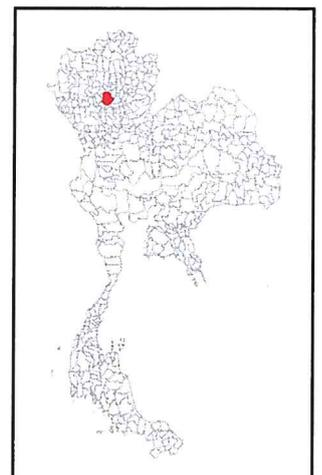
พื้นที่ดูแลรับผิดชอบ : ๑๗๗,๕๒๕.๓๕ ไร่

พื้นที่ป่าสงวนแห่งชาติ : ๘๘,๐๓๘.๓๖ ไร่

พื้นที่ป่าคงสภาพ : ๘๒,๗๕๙.๙๑ ไร่

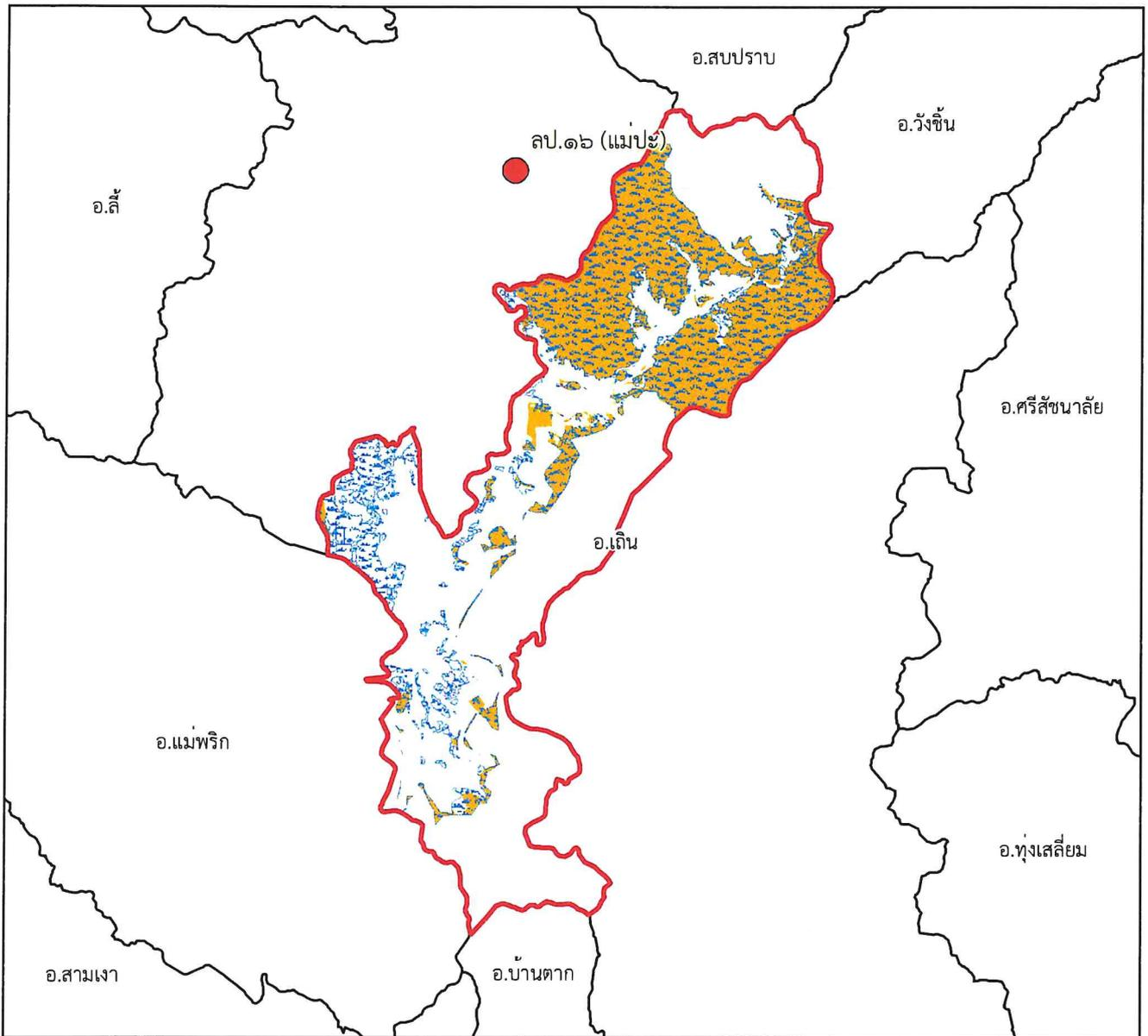
คำอธิบายสัญลักษณ์

-  พื้นที่ป่าสงวนแห่งชาติ
-  พื้นที่ป่าคงสภาพ ปี พ.ศ. ๒๕๖๕
-  ขอบเขตการปกครอง (อำเภอ)
-  ขอบเขตพื้นที่หน่วยป้องกันรักษาป่า
-  ที่ตั้งหน่วยป้องกันรักษาป่า
-  ที่ตั้งหน่วยป้องกันรักษาป่า (รับมอบกรมอุทยานฯ)
-  ที่ตั้งฐานป้องกันรักษาป่า (รับมอบกรมอุทยานฯ)





แผนที่พื้นที่รับผิดชอบหน่วยป้องกันรักษาป่า
ที่ ลป.๑๖ (แม่ปะ)
สำนักจัดการทรัพยากรป่าไม้ที่ ๓ (ลำปาง)



๑:๓๐๗,๐๐๐

Datum : WGS๑๙๘๔

๐ ๑.๗๕๓.๕ ๗ ๑๐.๕ ๑๔
กิโลเมตร

พื้นที่ดูแลรับผิดชอบ : ๑๓๐,๕๖๖.๐๕ ไร่

พื้นที่ป่าสงวนแห่งชาติ : ๗๒,๕๙๘.๕๖ ไร่

พื้นที่ป่าคงสภาพ : ๘๘,๖๒๓.๗ ไร่

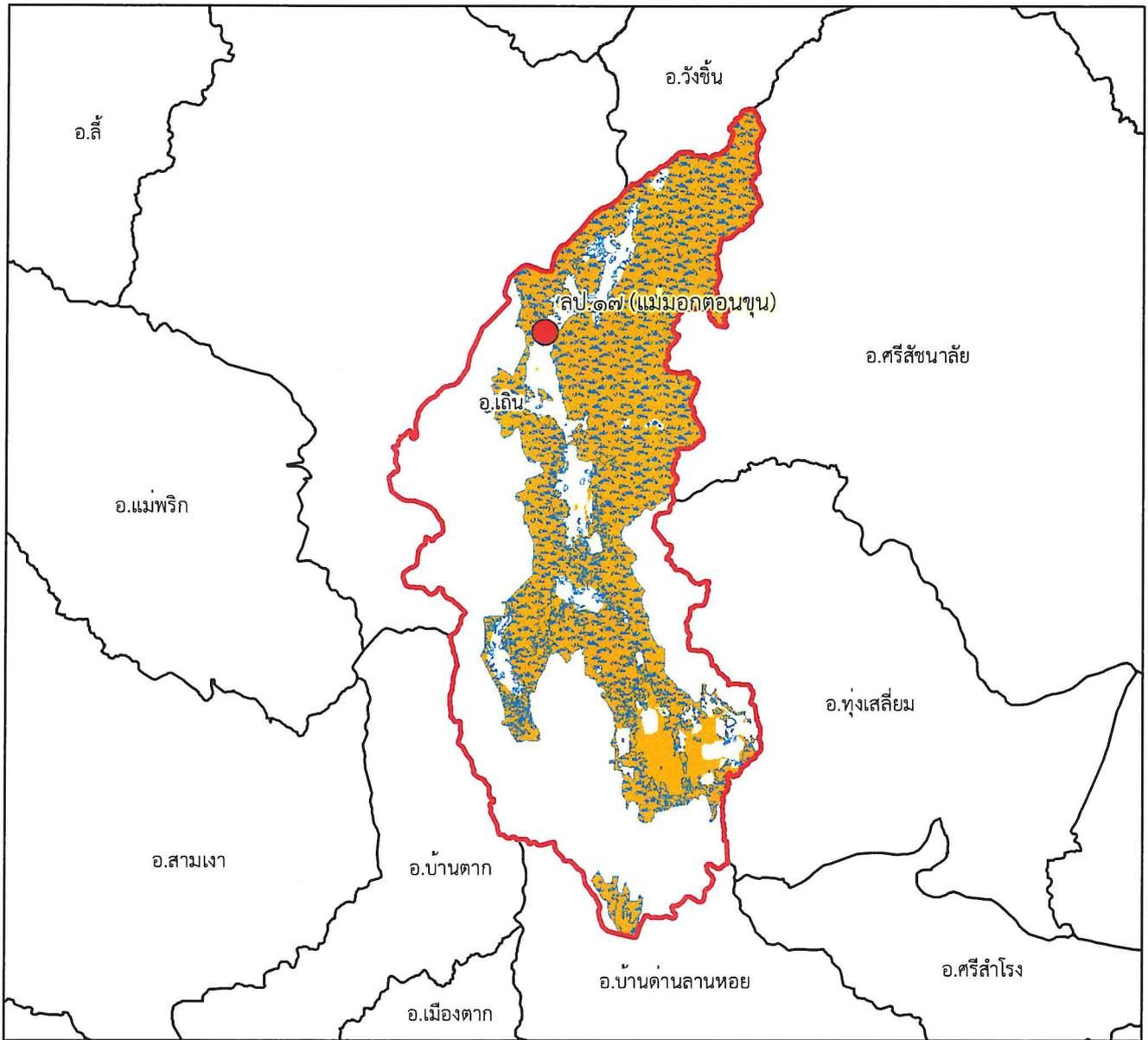
คำอธิบายสัญลักษณ์

-  พื้นที่ป่าสงวนแห่งชาติ
-  พื้นที่ป่าคงสภาพ ปี พ.ศ. ๒๕๖๕
-  ขอบเขตการปกครอง (อำเภอ)
-  ขอบเขตพื้นที่หน่วยป้องกันรักษาป่า
-  ที่ตั้งหน่วยป้องกันรักษาป่า
-  ที่ตั้งหน่วยป้องกันรักษาป่า (รับมอบกรมอุทยานฯ)
-  ที่ตั้งฐานป้องกันรักษาป่า (รับมอบกรมอุทยานฯ)





แผนที่พื้นที่รับผิดชอบหน่วยป้องกันรักษาป่า
ที่ ลป.๑๗ (แม่มอกตอนขุน)
สำนักจัดการทรัพยากรป่าไม้ที่ ๓ (ลำปาง)



๑:๕๒๒,๐๐๐

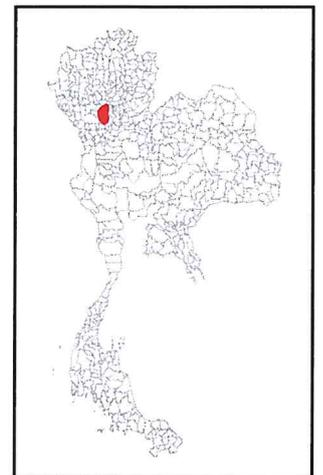
Datum : WGS๑๙๘๔

๐ ๒๒๕๔.๕ ๔ ๑๓.๕ ๑๘ กิโลเมตร

พื้นที่ดูแลรับผิดชอบ : ๒๘๗,๘๓๒.๑๓ ไร่
พื้นที่ป่าสงวนแห่งชาติ : ๒๖๕,๕๕๘.๗๕ ไร่
พื้นที่ป่าคงสภาพ : ๒๔๑,๖๘๗.๙ ไร่

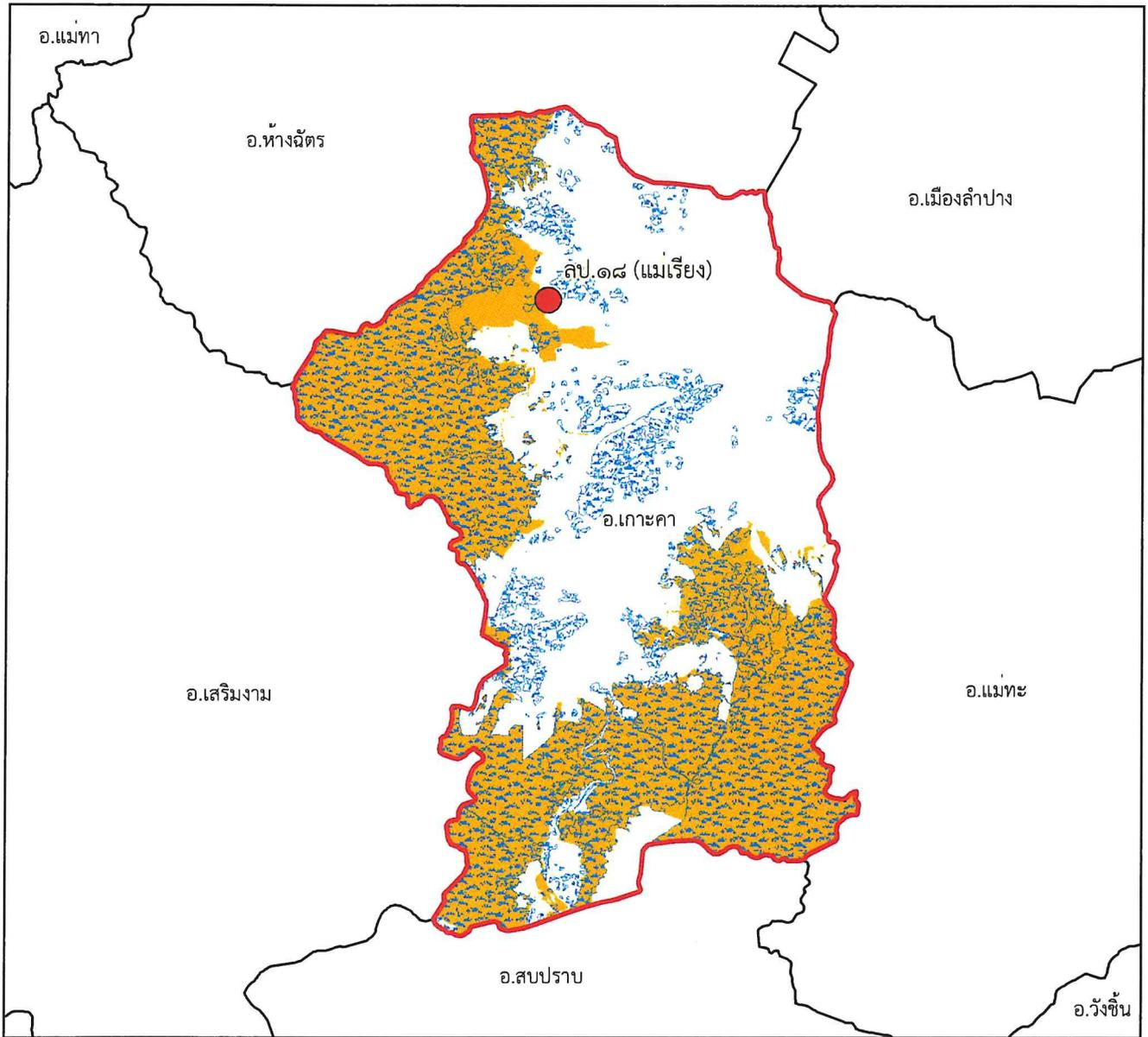
คำอธิบายสัญลักษณ์

-  พื้นที่ป่าสงวนแห่งชาติ
-  พื้นที่ป่าคงสภาพ ปี พ.ศ. ๒๕๖๕
-  ขอบเขตการปกครอง (อำเภอ)
-  ขอบเขตพื้นที่หน่วยป้องกันรักษาป่า
-  ที่ตั้งหน่วยป้องกันรักษาป่า
-  ที่ตั้งหน่วยป้องกันรักษาป่า (รับมอบกรมอุทยานฯ)
-  ที่ตั้งฐานป้องกันรักษาป่า (รับมอบกรมอุทยานฯ)





แผนที่พื้นที่รับผิดชอบหน่วยป้องกันรักษาป่า ที่ ลป.๑๘ (แม่เรียง) สำนักจัดการทรัพยากรป่าไม้ที่ ๓ (ลำปาง)



๑:๒๕๓,๐๐๐

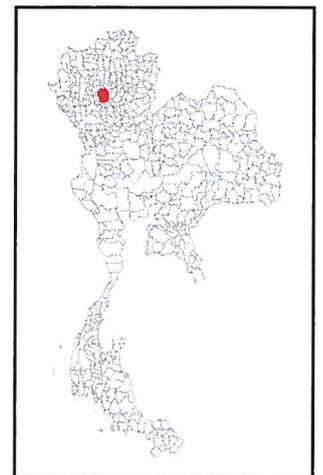
Datum : WGS๑๙๘๔

๐ ๑.๒๕๒.๕ ๕ ๗.๕ ๑๐ กิโลเมตร

พื้นที่ดูแลรับผิดชอบ : ๒๘๕,๕๕๗.๕๗ ไร่
พื้นที่ป่าสงวนแห่งชาติ : ๑๔๘,๒๙๙.๔๒ ไร่
พื้นที่ป่าคงสภาพ : ๑๔๕,๔๑๔.๑๕ ไร่

คำอธิบายสัญลักษณ์

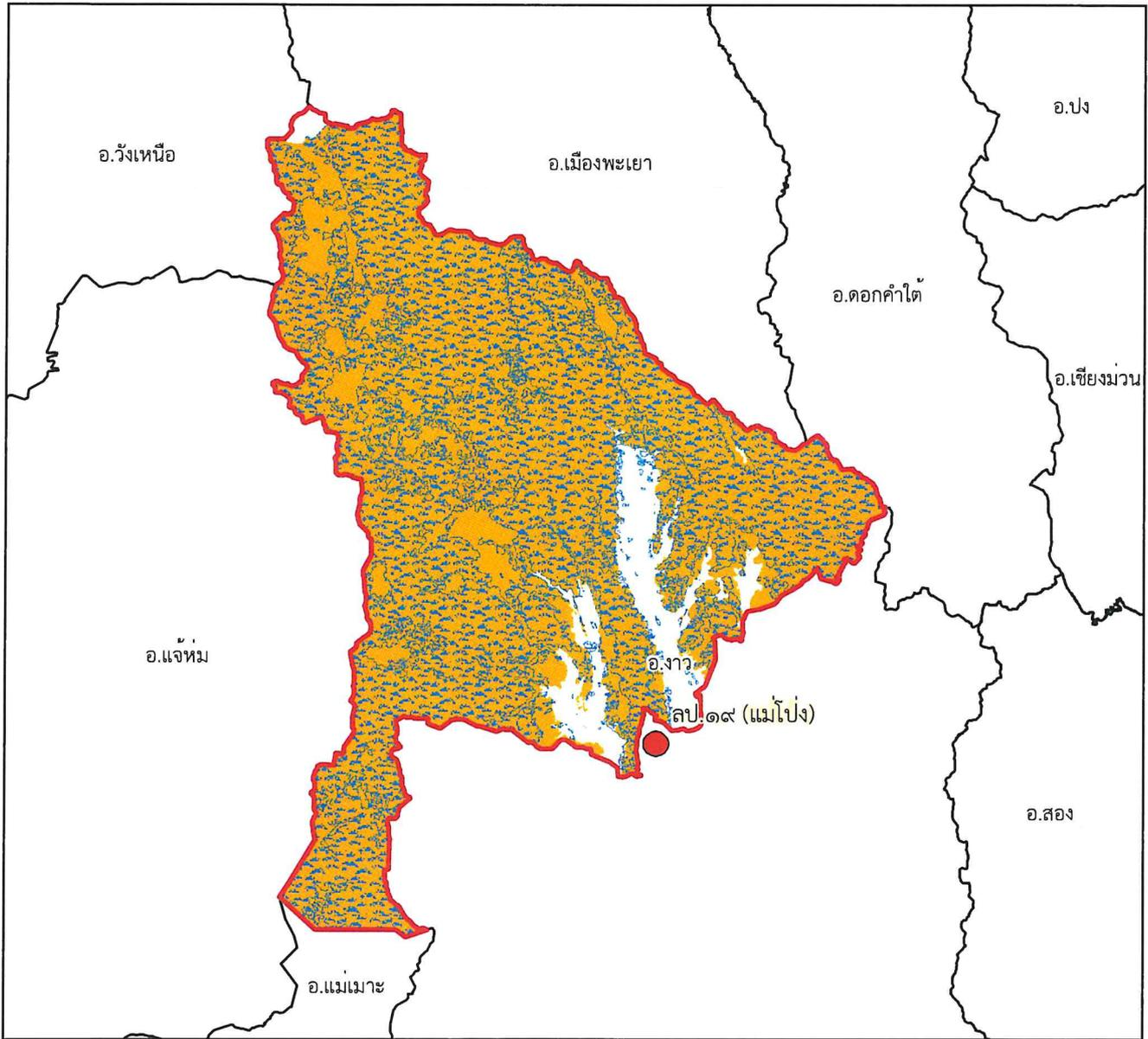
-  พื้นที่ป่าสงวนแห่งชาติ
-  พื้นที่ป่าคงสภาพ ปี พ.ศ. ๒๕๖๕
-  ขอบเขตการปกครอง (อำเภอ)
-  ขอบเขตพื้นที่หน่วยป้องกันรักษาป่า
-  ที่ตั้งหน่วยป้องกันรักษาป่า
-  ที่ตั้งหน่วยป้องกันรักษาป่า (รับมอบกรมอุทยานฯ)
-  ที่ตั้งฐานป้องกันรักษาป่า (รับมอบกรมอุทยานฯ)



Signature



แผนที่พื้นที่รับผิดชอบหน่วยป้องกันรักษาป่า ที่ ลป.๑๙ (แม่โป่ง) สำนักจัดการทรัพยากรป่าไม้ที่ ๓ (ลำปาง)



๑:๓๒๒,๐๐๐

Datum : WGS๑๙๘๔

๐ ๑.๗๕๓.๕ ๗ ๑๐.๕ ๑๔
กิโลเมตร

พื้นที่ดูแลรับผิดชอบ : ๔๑๐,๗๑๕.๗๘ ไร่
พื้นที่ป่าสงวนแห่งชาติ : ๓๘๖,๘๘๔.๔๕ ไร่
พื้นที่ป่าคงสภาพ : ๓๑๑,๓๐๑.๒๔ ไร่

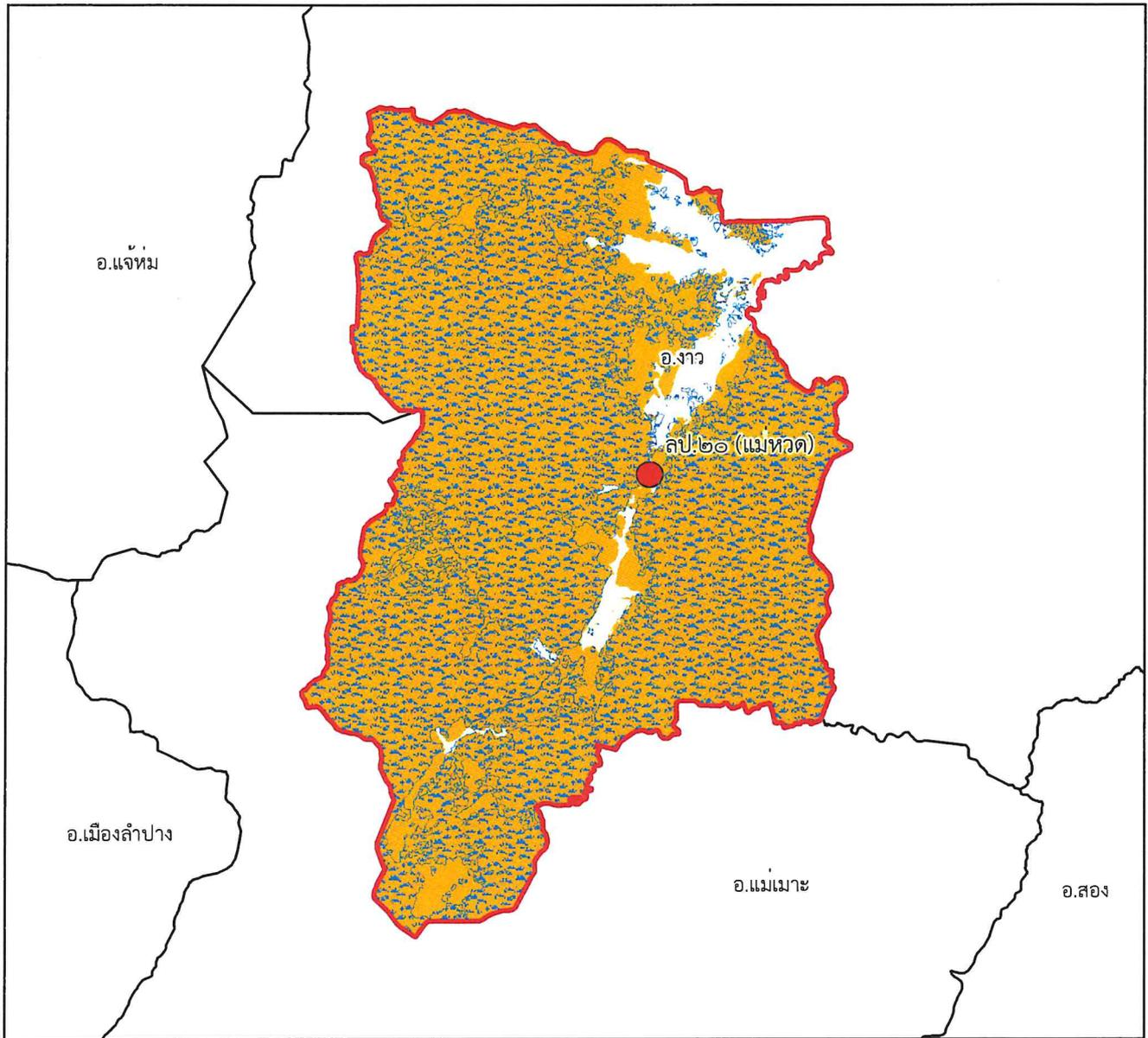
คำอธิบายสัญลักษณ์

-  พื้นที่ป่าสงวนแห่งชาติ
-  พื้นที่ป่าคงสภาพ ปี พ.ศ. ๒๕๖๕
-  ขอบเขตการปกครอง (อำเภอ)
-  ขอบเขตพื้นที่หน่วยป้องกันรักษาป่า
-  ที่ตั้งหน่วยป้องกันรักษาป่า
-  ที่ตั้งหน่วยป้องกันรักษาป่า (รับมอบกรมอุทยานฯ)
-  ที่ตั้งฐานป้องกันรักษาป่า (รับมอบกรมอุทยานฯ)





แผนที่พื้นที่รับผิดชอบหน่วยป้องกันรักษาป่า ที่ ลป.๒๐ (แม่หวด) สำนักจัดการทรัพยากรป่าไม้ที่ ๓ (ลำปาง)



๑:๒๒๕,๐๐๐

Datum : WGS๑๙๘๔

๐ ๑.๒๕ ๒.๕ ๕ ๗.๕ ๑๐ กิโลเมตร

พื้นที่ดูแลรับผิดชอบ : ๒๕๔,๐๘๑.๔๕ ไร่
พื้นที่ป่าสงวนแห่งชาติ : ๒๓๙,๐๒๗.๔๕ ไร่
พื้นที่ป่าคงสภาพ : ๒๐๘,๕๐๙.๑๑ ไร่

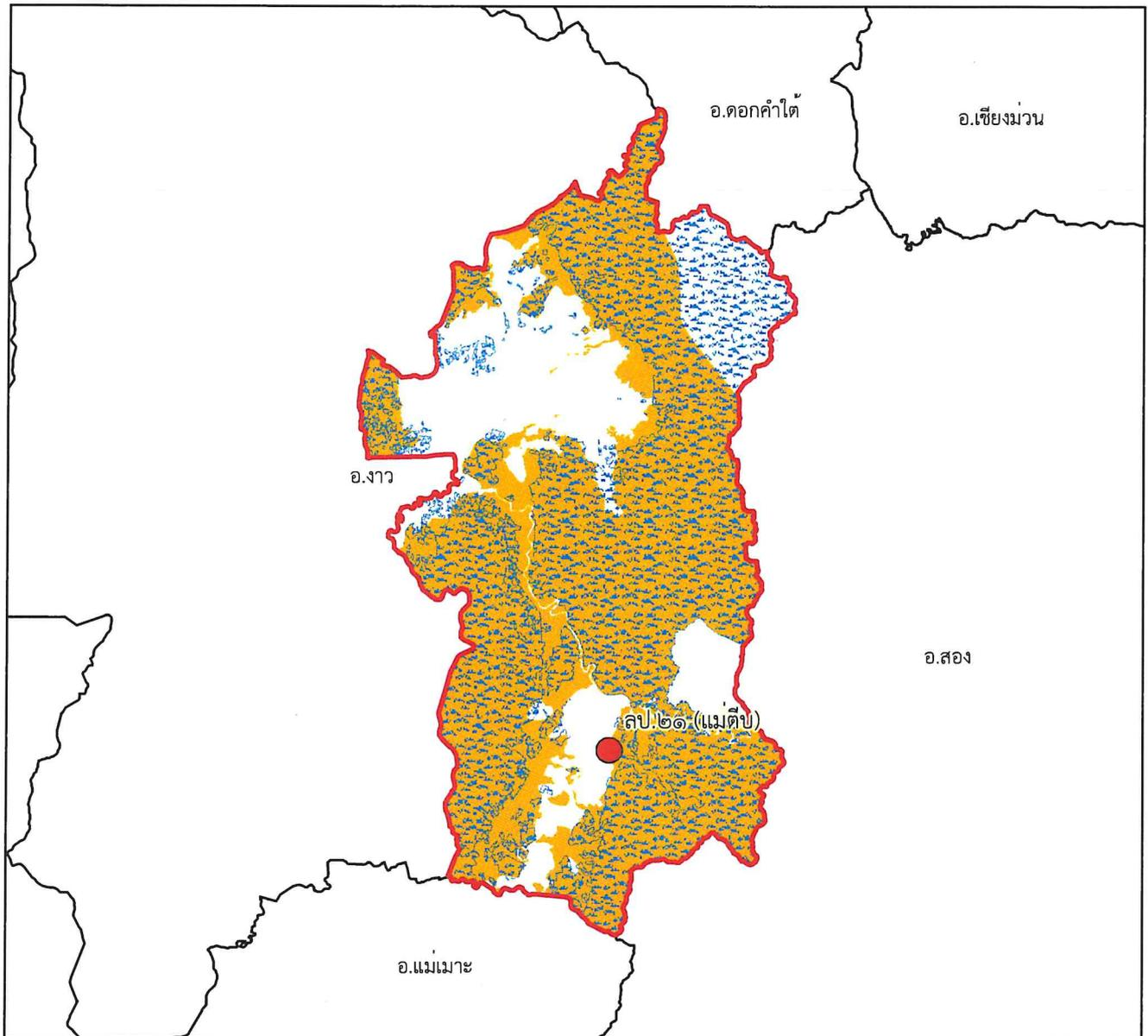
คำอธิบายสัญลักษณ์

-  พื้นที่ป่าสงวนแห่งชาติ
-  พื้นที่ป่าคงสภาพ ปี พ.ศ. ๒๕๖๕
-  ขอบเขตการปกครอง (อำเภอ)
-  ขอบเขตพื้นที่หน่วยป้องกันรักษาป่า
-  ที่ตั้งหน่วยป้องกันรักษาป่า
-  ที่ตั้งหน่วยป้องกันรักษาป่า (รับมอบกรมอุทยานฯ)
-  ที่ตั้งฐานป้องกันรักษาป่า (รับมอบกรมอุทยานฯ)





แผนที่พื้นที่รับผิดชอบหน่วยป้องกันรักษาป่า
ที่ ลป.๒๑ (แม่ตึบ)
สำนักจัดการทรัพยากรป่าไม้ที่ ๓ (ลำปาง)



๑:๒๖๗,๐๐๐

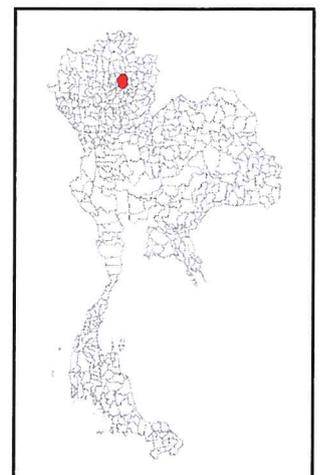
Datum : WGS๑๙๘๔

๐ ๑.๕ ๓ ๖ ๙ ๑๒ กิโลเมตร

พื้นที่ดูแลรับผิดชอบ : ๒๔๔,๑๘๑.๗๒ ไร่
พื้นที่ป่าสงวนแห่งชาติ : ๑๙๑,๒๖๗.๕๒ ไร่
พื้นที่ป่าคงสภาพ : ๑๗๗,๙๗๘.๓๖ ไร่

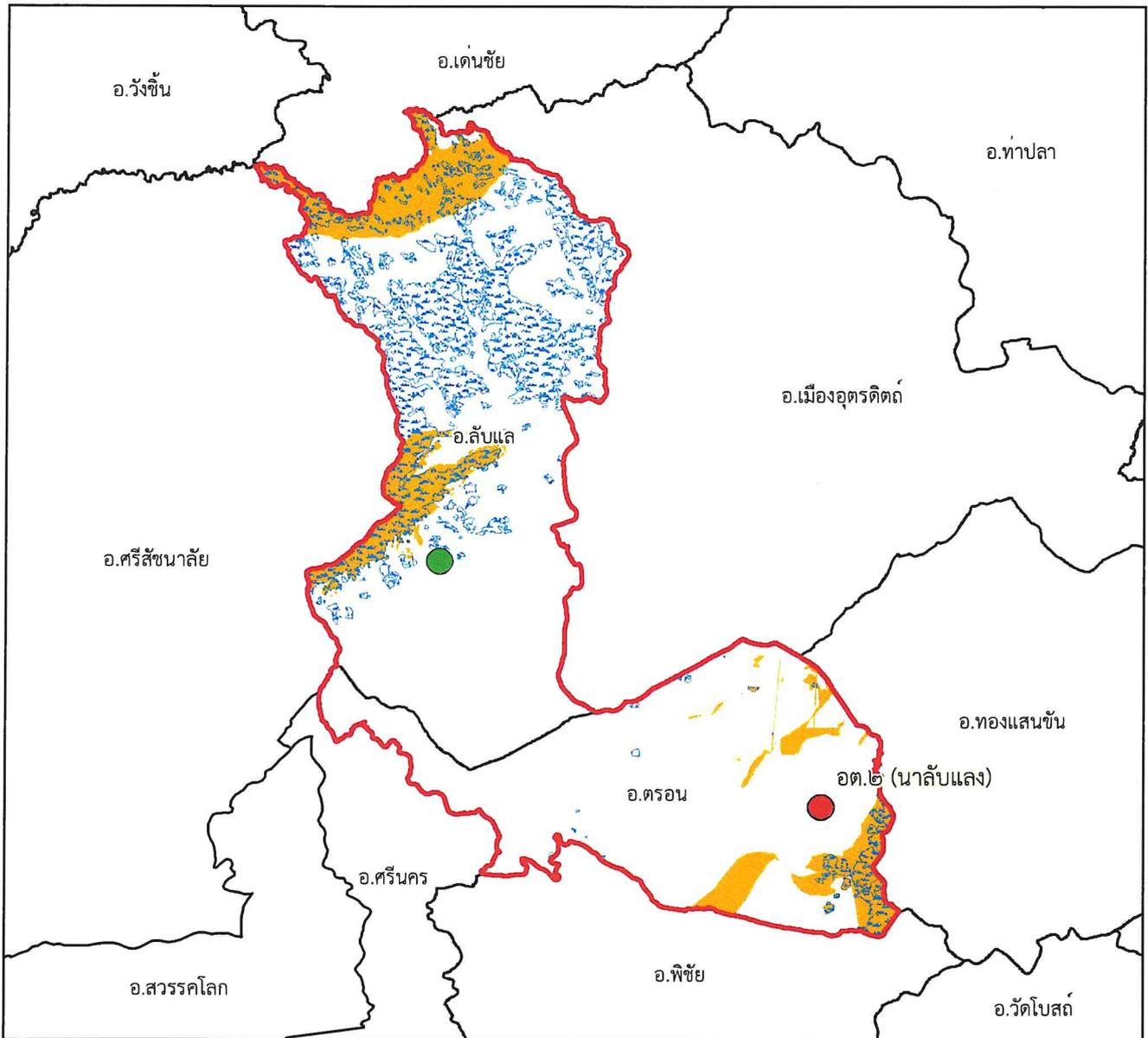
คำอธิบายสัญลักษณ์

-  พื้นที่ป่าสงวนแห่งชาติ
-  พื้นที่ป่าคงสภาพ ปี พ.ศ. ๒๕๖๕
-  ขอบเขตการปกครอง (อำเภอ)
-  ขอบเขตพื้นที่หน่วยป้องกันรักษาป่า
-  ที่ตั้งหน่วยป้องกันรักษาป่า
-  ที่ตั้งหน่วยป้องกันรักษาป่า (รับมอบกรมอุทยานฯ)
-  ที่ตั้งฐานป้องกันรักษาป่า (รับมอบกรมอุทยานฯ)





แผนที่พื้นที่รับผิดชอบหน่วยป้องกันรักษาป่า
ที่ อต.๒ (นาลับแลง)
สำนักจัดการทรัพยากรป่าไม้ที่ ๓ (ลำปาง)



๑:๓๕๔,๐๐๐

Datum : WGS๑๙๘๔

๐ ๒ ๔ ๘ ๑๖ กิโลเมตร

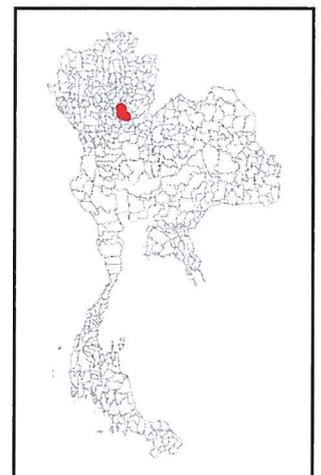
พื้นที่ดูแลรับผิดชอบ : ๔๓๗,๔๑๘.๘๘ ไร่

พื้นที่ป่าสงวนแห่งชาติ : ๖๓,๘๕๘.๔๓ ไร่

พื้นที่ป่าคงสภาพ : ๘๗,๐๐๓.๗๕ ไร่

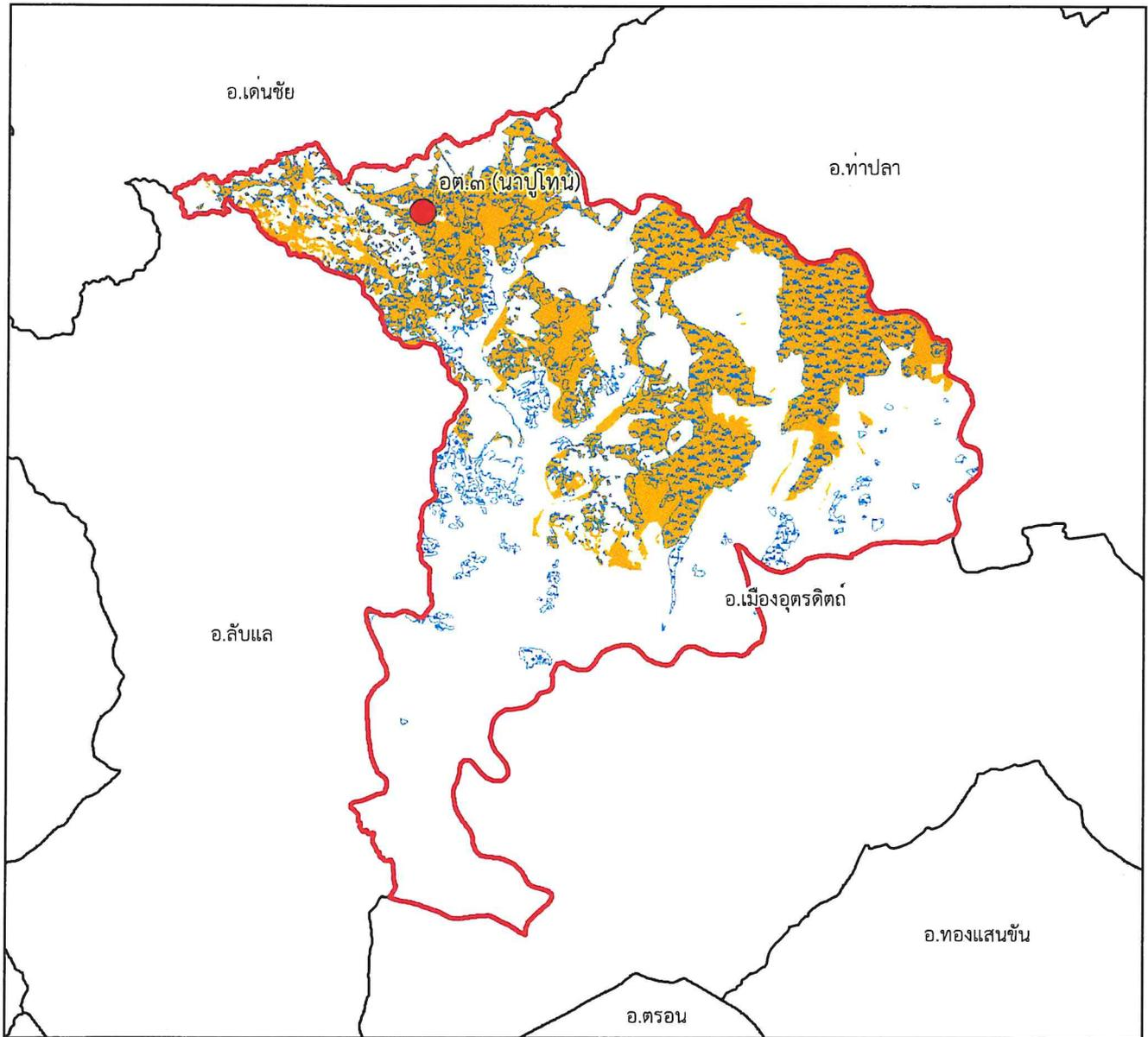
คำอธิบายสัญลักษณ์

-  พื้นที่ป่าสงวนแห่งชาติ
-  พื้นที่ป่าคงสภาพ ปี พ.ศ. ๒๕๖๕
-  ขอบเขตการปกครอง (อำเภอ)
-  ขอบเขตพื้นที่หน่วยป้องกันรักษาป่า
-  ที่ตั้งหน่วยป้องกันรักษาป่า
-  ที่ตั้งหน่วยป้องกันรักษาป่า (รับมอบกรมอุทยานฯ)
-  ที่ตั้งฐานป้องกันรักษาป่า (รับมอบกรมอุทยานฯ)





แผนที่พื้นที่รับผิดชอบหน่วยป้องกันรักษาป่า ที่ อต.๓ (นาปู่โท่น) สำนักจัดการทรัพยากรป่าไม้ที่ ๓ (ลำปาง)



๑:๒๓๖,๐๐๐

Datum : WGS๑๙๘๔

๐ ๑.๒๕๒.๕ ๕ ๗.๕ ๑๐ กิโลเมตร

พื้นที่ดูแลรับผิดชอบ : ๑๙๕,๑๔๖.๕๓ ไร่
พื้นที่ป่าสงวนแห่งชาติ : ๘๓,๒๖๓.๓๘ ไร่
พื้นที่ป่าคงสภาพ : ๖๕,๔๔๘.๔๔ ไร่

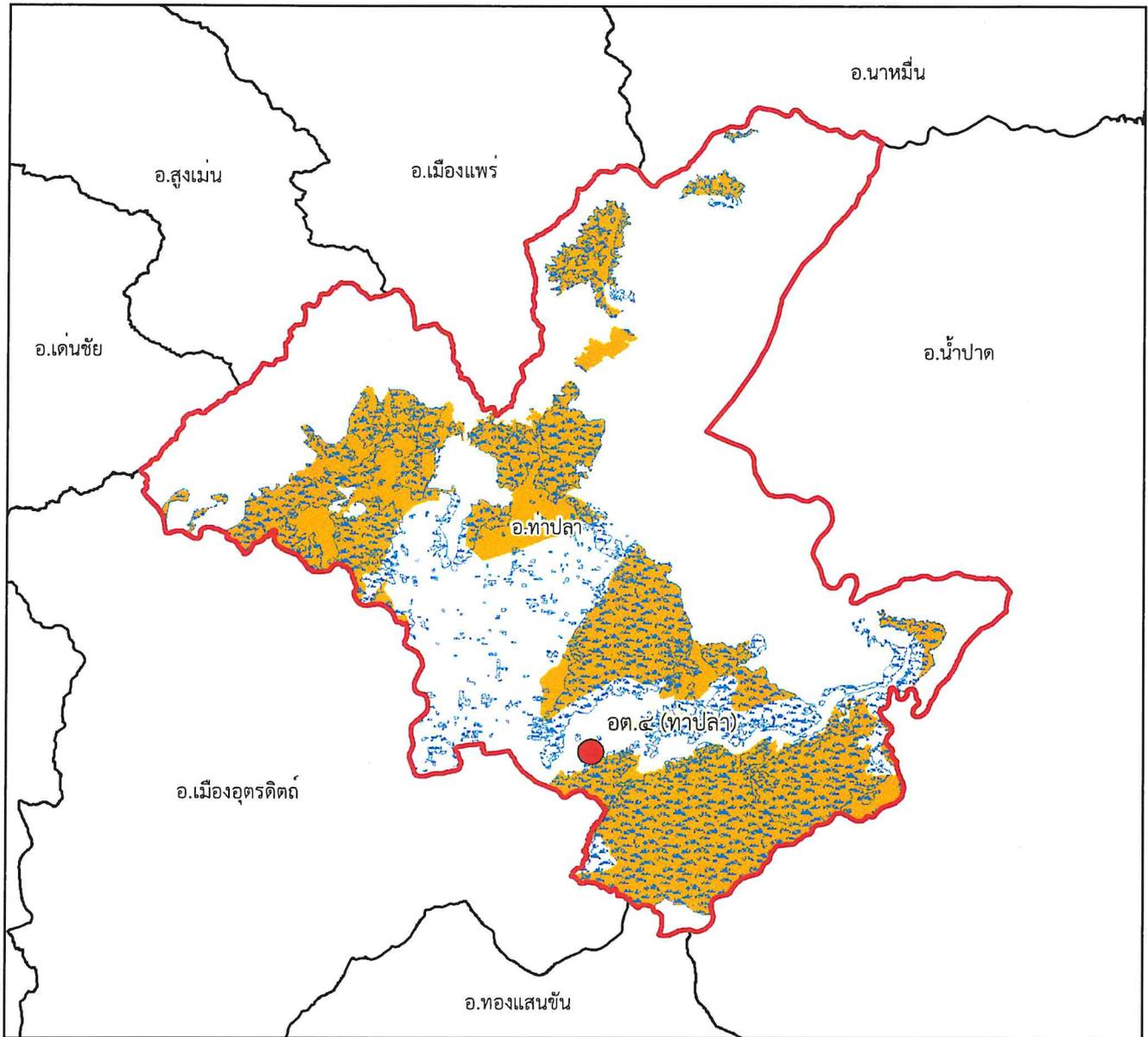
คำอธิบายสัญลักษณ์

-  พื้นที่ป่าสงวนแห่งชาติ
-  พื้นที่ป่าคงสภาพ ปี พ.ศ. ๒๕๖๕
-  ขอบเขตการปกครอง (อำเภอ)
-  ขอบเขตพื้นที่หน่วยป้องกันรักษาป่า
-  ที่ตั้งหน่วยป้องกันรักษาป่า
-  ที่ตั้งหน่วยป้องกันรักษาป่า (รับมอบกรมอุทยานฯ)
-  ที่ตั้งฐานป้องกันรักษาป่า (รับมอบกรมอุทยานฯ)





แผนที่พื้นที่รับผิดชอบหน่วยป้องกันรักษาป่า ที่ อต.๔ (ท่าปลา) สำนักจัดการทรัพยากรป่าไม้ที่ ๓ (ลำปาง)



๑:๓๕๗,๐๐๐

Datum : WGS๑๙๘๔

๐ ๒ ๔ ๘ ๑๒ ๑๖ กิโลเมตร

พื้นที่ดูแลรับผิดชอบ : ๓๗๐,๐๑๖.๒ ไร่

พื้นที่ป่าสงวนแห่งชาติ : ๒๒๕,๒๑๑.๙๓ ไร่

พื้นที่ป่าคงสภาพ : ๒๐๔,๕๑๗.๐๘ ไร่

คำอธิบายสัญลักษณ์

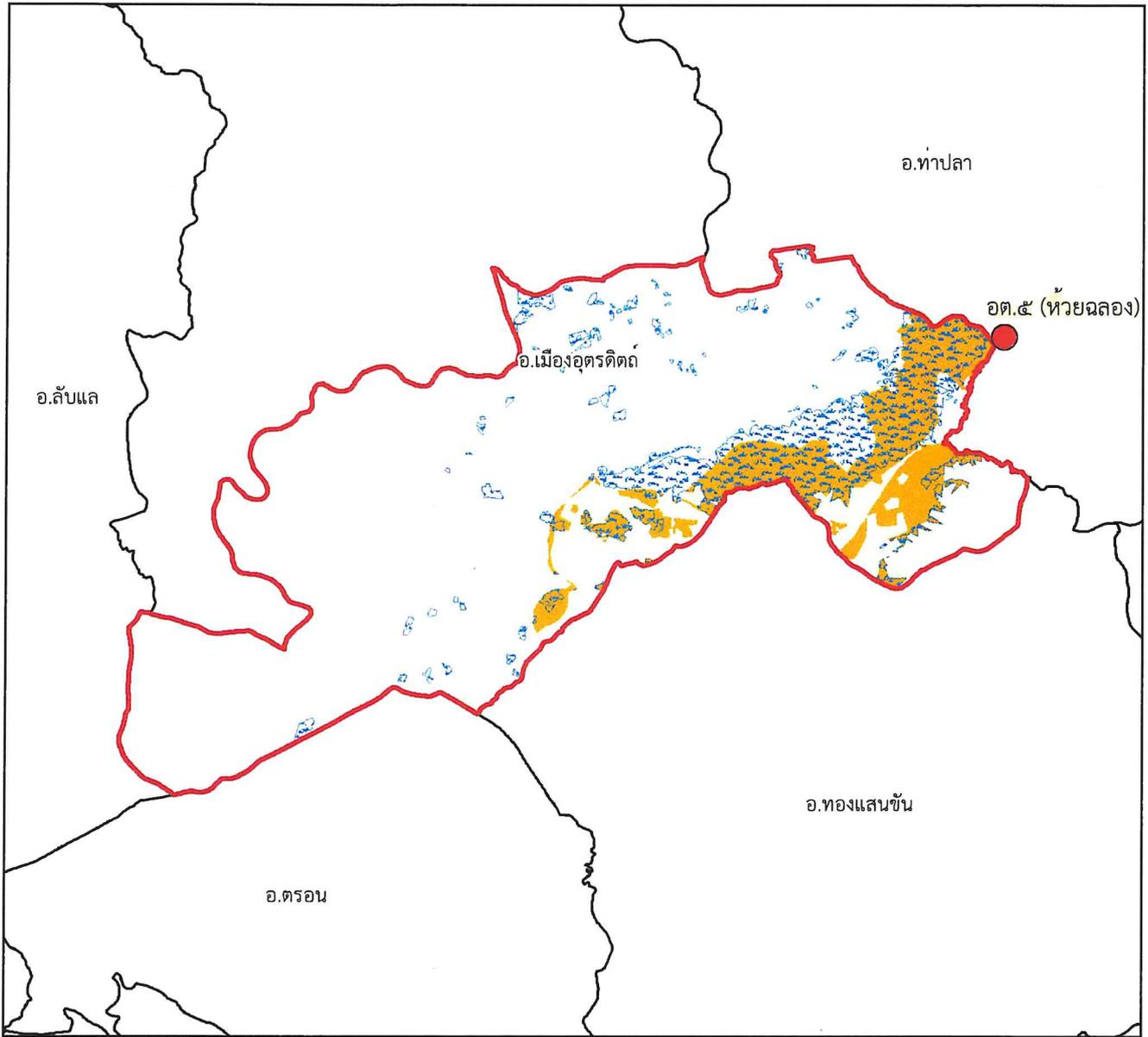
-  พื้นที่ป่าสงวนแห่งชาติ
-  พื้นที่ป่าคงสภาพ ปี พ.ศ. ๒๕๖๕
-  ขอบเขตการปกครอง (อำเภอ)
-  ขอบเขตพื้นที่หน่วยป้องกันรักษาป่า
-  ที่ตั้งหน่วยป้องกันรักษาป่า
-  ที่ตั้งหน่วยป้องกันรักษาป่า (รับมอบกรมอุทยานฯ)
-  ที่ตั้งฐานป้องกันรักษาป่า (รับมอบกรมอุทยานฯ)



Handwritten signature



แผนที่พื้นที่รับผิดชอบหน่วยป้องกันรักษาป่า
ที่ อต.๕ (ห้วยฉลอง)
สำนักจัดการทรัพยากรป่าไม้ที่ ๓ (ลำปาง)



๑:๒๔๑,๐๐๐

Datum : WGS๑๙๘๔

๐ ๑.๒๕๒.๕ ๕ ๗.๕ ๑๐ กิโลเมตร

พื้นที่ดูแลรับผิดชอบ : ๑๘๖,๙๓๒.๗๔ ไร่
พื้นที่ป่าสงวนแห่งชาติ : ๒๗,๙๐๑.๑๗ ไร่
พื้นที่ป่าคงสภาพ : ๓๑,๙๑๘.๘๔ ไร่

คำอธิบายสัญลักษณ์

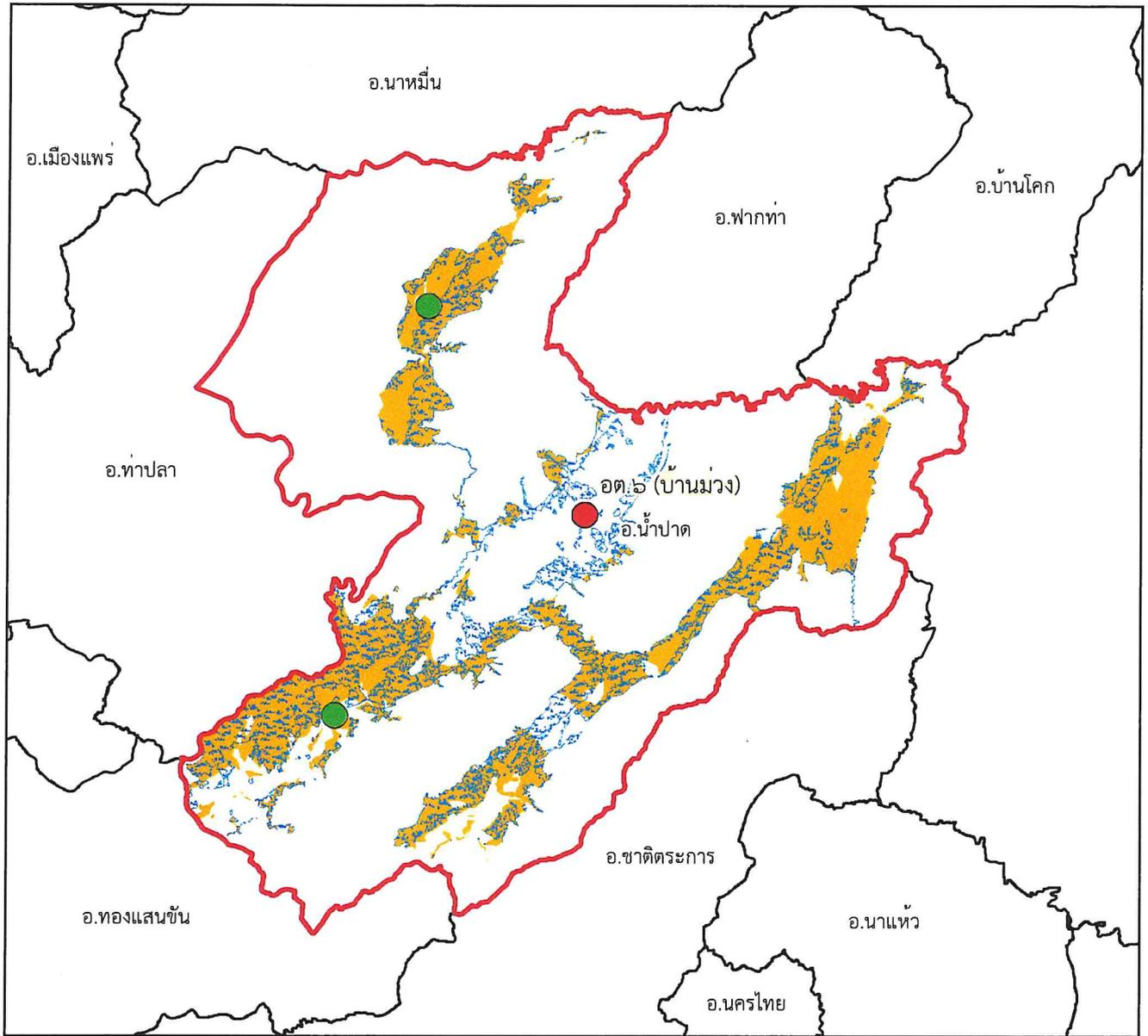
-  พื้นที่ป่าสงวนแห่งชาติ
-  พื้นที่ป่าคงสภาพ ปี พ.ศ. ๒๕๖๕
-  ขอบเขตการปกครอง (อำเภอ)
-  ขอบเขตพื้นที่หน่วยป้องกันรักษาป่า
-  ที่ตั้งหน่วยป้องกันรักษาป่า
-  ที่ตั้งหน่วยป้องกันรักษาป่า (รับมอบกรมอุทยานฯ)
-  ที่ตั้งฐานป้องกันรักษาป่า (รับมอบกรมอุทยานฯ)



Handwritten signature



แผนที่พื้นที่รับผิดชอบหน่วยป้องกันรักษาป่า ที่ อต.๖ (บ้านม่วง) สำนักจัดการทรัพยากรป่าไม้ที่ ๓ (ลำปาง)



๑:๕๘๐,๐๐๐

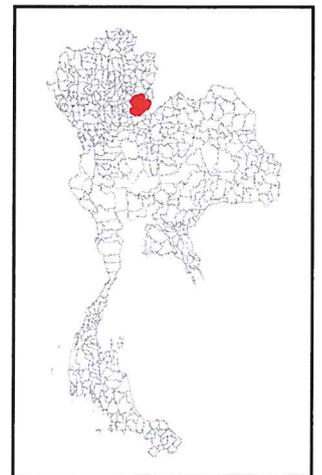
Datum : WGS๑๙๘๔

๐ ๒.๕ ๕ ๑๐ ๑๕ ๒๐ กิโลเมตร

พื้นที่ดูแลรับผิดชอบ : ๓๓๗๖,๑๘๙.๒๒ ไร่
พื้นที่ป่าสงวนแห่งชาติ : ๒๕๒,๑๓๔.๓๘ ไร่
พื้นที่ป่าคงสภาพ : ๑๖๘,๔๕๕.๖ ไร่

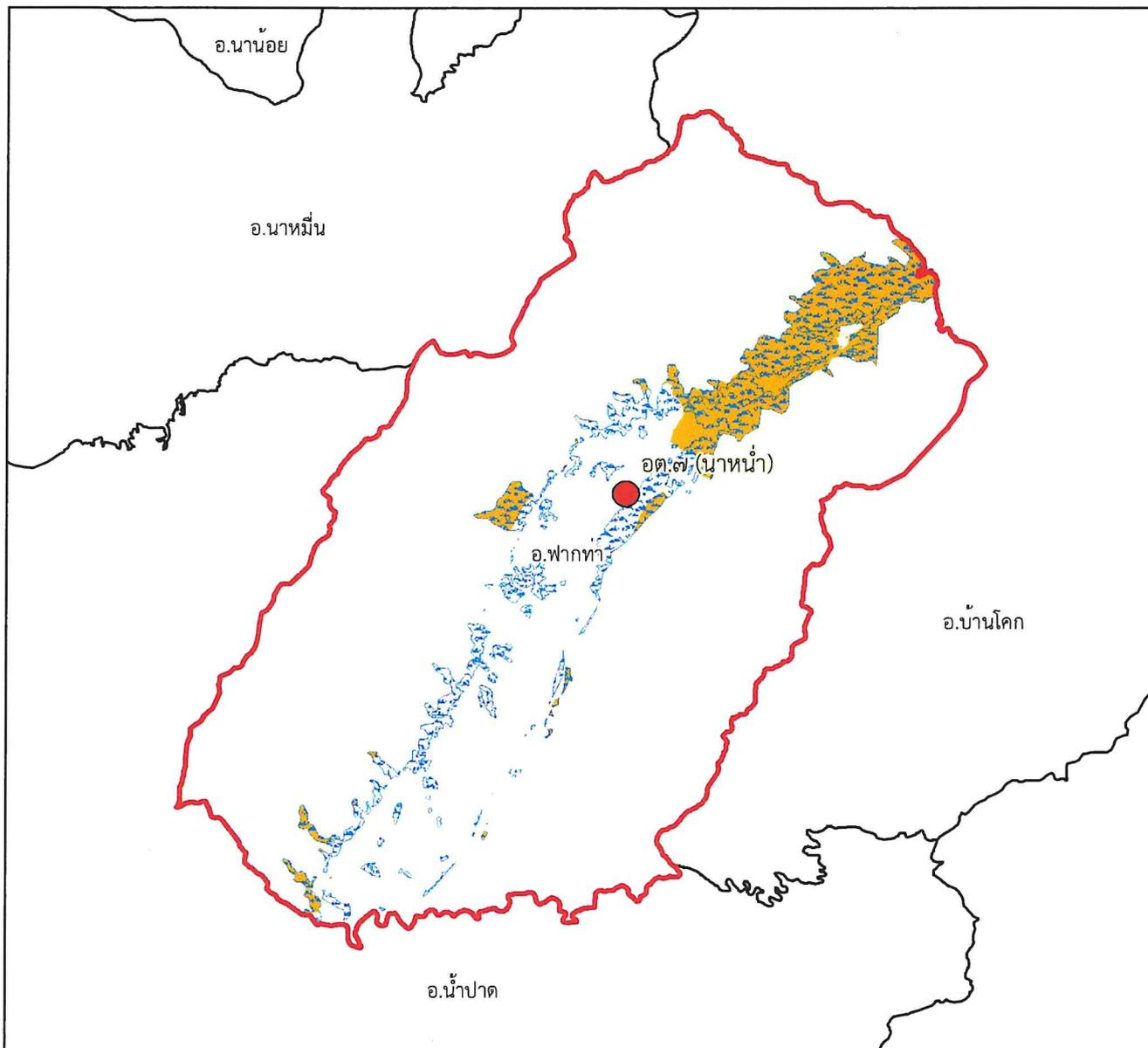
คำอธิบายสัญลักษณ์

-  พื้นที่ป่าสงวนแห่งชาติ
-  พื้นที่ป่าคงสภาพ ปี พ.ศ. ๒๕๖๕
-  ขอบเขตการปกครอง (อำเภอ)
-  ขอบเขตพื้นที่หน่วยป้องกันรักษาป่า
-  ที่ตั้งหน่วยป้องกันรักษาป่า
-  ที่ตั้งหน่วยป้องกันรักษาป่า (รับมอบกรมอุทยานฯ)
-  ที่ตั้งฐานป้องกันรักษาป่า (รับมอบกรมอุทยานฯ)





แผนที่พื้นที่รับผิดชอบหน่วยป้องกันรักษาป่า
ที่ อต.๗ (นาหน้า)
สำนักจัดการทรัพยากรป่าไม้ที่ ๓ (ลำปาง)



๑:๒๕๗,๐๐๐

Datum : WGS๑๙๘๔

๐ ๑.๒๕๒.๕ ๕ ๗.๕ ๑๐
กิโลเมตร

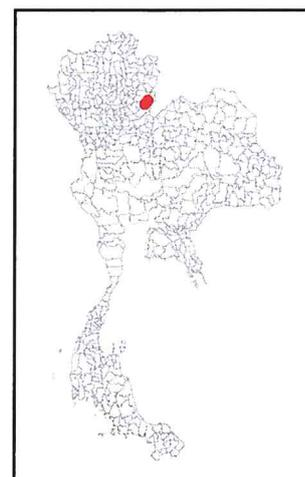
พื้นที่ดูแลรับผิดชอบ : ๘๘,๗๑๒.๔ ไร่

พื้นที่ป่าสงวนแห่งชาติ : ๒๔,๗๙๑.๑๖ ไร่

พื้นที่ป่าคงสภาพ : ๓๓,๓๔๙.๕๗ ไร่

คำอธิบายสัญลักษณ์

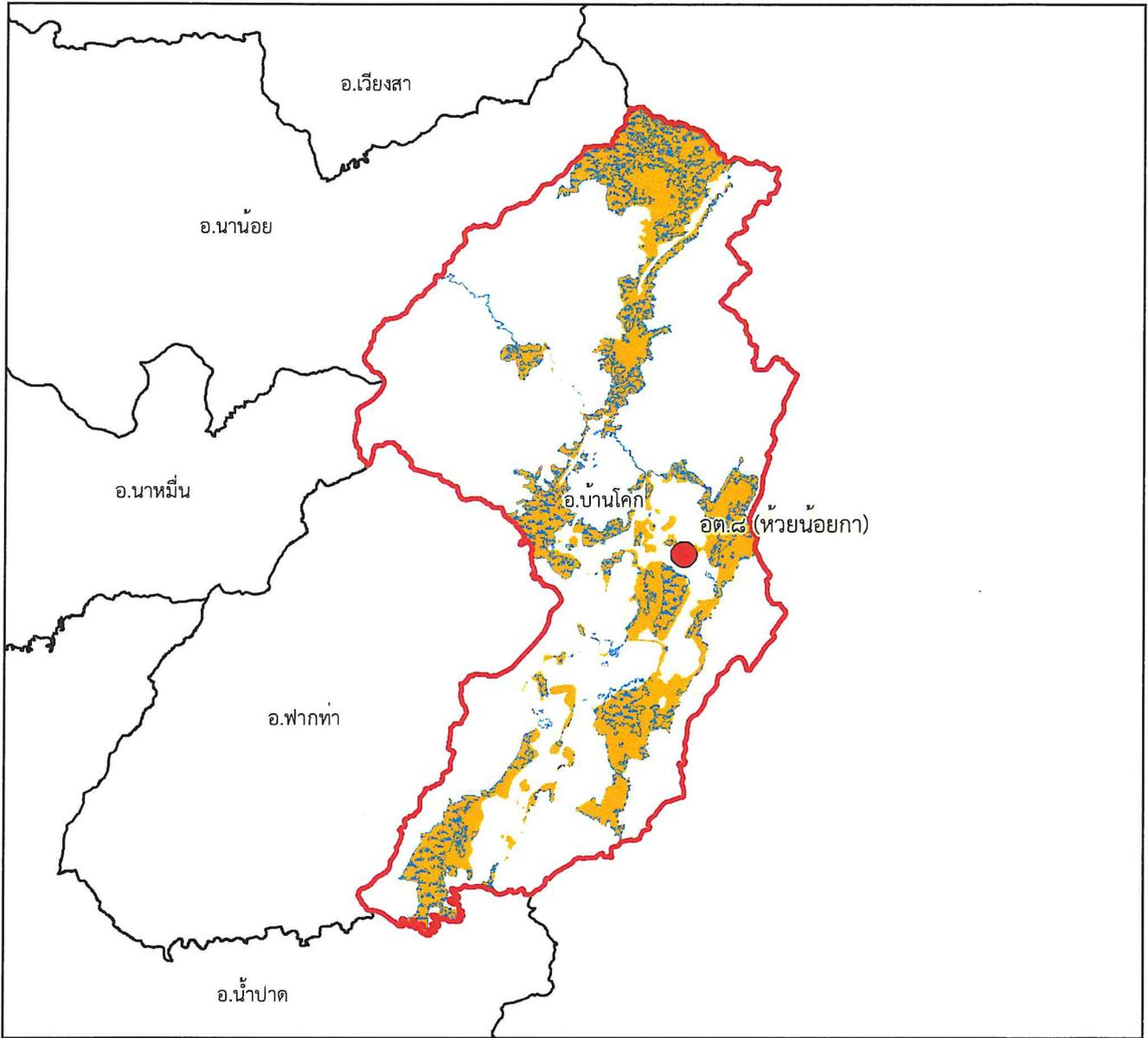
-  พื้นที่ป่าสงวนแห่งชาติ
-  พื้นที่ป่าคงสภาพ ปี พ.ศ. ๒๕๖๕
-  ขอบเขตการปกครอง (อำเภอ)
-  ขอบเขตพื้นที่หน่วยป้องกันรักษาป่า
-  ที่ตั้งหน่วยป้องกันรักษาป่า
-  ที่ตั้งหน่วยป้องกันรักษาป่า (รับมอบกรมอุทยานฯ)
-  ที่ตั้งฐานป้องกันรักษาป่า (รับมอบกรมอุทยานฯ)



Signature



แผนที่พื้นที่รับผิดชอบหน่วยป้องกันรักษาป่า ที่ อต.๘ (ห้วยน้อยกา) สำนักจัดการทรัพยากรป่าไม้ที่ ๓ (ลำปาง)



๑:๕๑๐,๐๐๐

Datum : WGS๑๙๘๔

๐ ๒,๒๕๔.๕ ๔ ๑๓.๕ ๑๘ กิโลเมตร

พื้นที่ดูแลรับผิดชอบ : ๑๖๔,๐๘๙.๕๕ ไร่
พื้นที่ป่าสงวนแห่งชาติ : ๑๔๗,๐๖๕.๑๑ ไร่
พื้นที่ป่าคงสภาพ : ๖๙,๓๗๔.๙๕ ไร่

คำอธิบายสัญลักษณ์

-  พื้นที่ป่าสงวนแห่งชาติ
-  พื้นที่ป่าคงสภาพ ปี พ.ศ. ๒๕๖๕
-  ขอบเขตการปกครอง (อำเภอ)
-  ขอบเขตพื้นที่หน่วยป้องกันรักษาป่า
-  ที่ตั้งหน่วยป้องกันรักษาป่า
-  ที่ตั้งหน่วยป้องกันรักษาป่า (รับมอบกรมอุทยานฯ)
-  ที่ตั้งฐานป้องกันรักษาป่า (รับมอบกรมอุทยานฯ)

